
 Unidad para las Víctimas	MANUAL DE USUARIO VISOR GEOGRÁFICO DE EMPREND@		Código:520,06,06-20
	GESTIÓN DE LA INFORMACIÓN		Versión:1
	DIFUSIÓN Y APRENDIZAJE		Fecha:01-08-2023
			Página 1 de 22

Contenido

INTRODUCCIÓN	2
OBJETIVO	4
DEFINICIONES	5
DESARROLLO	8
1. ACCESO A LA HERRAMIENTA	8
5.1 ACERCAR	8
5.2 ALEJAR	9
5.3 VISTA INICIAL	9
.....	9
2. REALIZAR FILTROS	11
6.1 FILTRAR DATOS	11
6.2 BUSCAR POR PALABRA	12
3. VISUALIZAR TABLA DE ATRIBUTOS	13
3.1 VER TABLA DE ATRIBUTOS	13
3.2 DESCARGAR TABLA DE ATRIBUTOS	14
4. CAMBIAR BASEMAP	14
5. ADICIONAR CAPAS	16
6. otras funcionalidades	17
6.1 LIMPIAR SELECCIÓN ACTUAL	17
6.2 TABLA DE CONVENCIONES	18
6.3 VISUALIZAR EMPRENDIMIENTOS	18
6.4 AYUDA	20
6.5 ACERCA DEL MAPA DE EMPREND@	21
ANEXOS	22
CONTROL DE CAMBIOS	22

 Unidad para las Víctimas	MANUAL DE USUARIO VISOR GEOGRÁFICO DE EMPREND@	Código:520,06,06-20
	GESTIÓN DE LA INFORMACIÓN	Versión:1
	DIFUSIÓN Y APRENDIZAJE	Fecha:01-08-2023
		Página 2 de 22


INTRODUCCIÓN

El Grupo de Fortalecimiento Estratégico a Emprendimientos de Víctimas – GFEEV, de la Unidad para la Atención y Reparación Integral a las Víctimas - UARIV, cuenta con una plataforma tecnológica que permite identificar a las víctimas a través de la caracterización y clasificación de sus emprendimientos. Este proceso inicial de identificación se constituye en el punto de partida para articular con entidades del SNARIV, cooperantes y/o aliados la oferta a favor del fortalecimiento (gestión del conocimiento y encadenamiento inclusivo) de las personas emprendedoras. En la actualidad el aplicativo @Emprenda cuenta con un número significativo de emprendimientos caracterizados. Por esta razón se cuenta con un listado de víctimas, con sus emprendimientos caracterizados y con necesidades definidas Teniendo en cuenta las categorías descritas en la política pública de emprendimientos, en la herramienta citada anteriormente están identificados emprendimientos tradicionales o de subsistencia, (tiendas de barrio, papelerías, misceláneas, peluquerías, restaurantes, panaderías, alquiler de lavadoras, entre otros); emprendimientos por oportunidad, entendiéndose estos con potencial de crecimiento, esta etapa de crecimiento se divide en tres: emprendimientos que se encuentran en etapa temprana, este tiempo comprende desde el instante en que el emprendedor se decide a emprender motivado por una idea hasta que empiezan las primeras ventas, etapa de crecimiento inicial, este tiempo comprende cuando el mercado empieza a reconocer el producto o servicio y se valida su oferta y el crecimiento acelerado que es el tiempo en el cual se amplía la demanda y se requiere ampliar la producción, se requiere apoyar a las víctimas para el diseño de planes para crecer de manera rentable y sostenible.


La plataforma @Emprenda de la Unidad para las Víctimas, admite la captura de información de los emprendimientos de víctimas, permitiendo disponer en ella la identificación de productos y/o servicios de emprendedores(as) víctimas y realizar un proceso de caracterización demarcando las acciones a implementar para lograr el fortalecimiento y encadenamiento de los emprendimiento; este aplicativo también permite emitir reportes del estado de los emprendimientos en el antes, durante y después de la implementación de las líneas de fortalecimiento y encadenamientos de los productos/servicios ofertados por las víctimas.

La Subdirección Red Nacional de Información desarrolló el visor geográfico de Emprend@, de forma de fortalecer la herramienta. El presente manual busca exponer el manejo del visor geográfico de Emprend@, consolidando toda la información de las personas víctimas que han iniciado un emprendimiento formal o informal. El visor integra varias funcionalidades para la búsqueda de emprendimientos a nivel nacional, departamental y Direcciones Territoriales de la UARIV y PDET.

Valga mencionar, que este manual de usuario está asociado al procedimiento de Difusión y Aprendizaje, el cual establece los mecanismos que permiten la coordinación al interior


 Unidad para las Víctimas	MANUAL DE USUARIO VISOR GEOGRÁFICO DE EMPREND@	Código:520,06,06-20
	GESTIÓN DE LA INFORMACIÓN	Versión:1
	DIFUSIÓN Y APRENDIZAJE	Fecha:01-08-2023
		Página 3 de 22

de la Subdirección Red Nacional de Información - SRNI para realizar los procesos de difusión y aprendizaje (socialización y capacitación) en el marco del plan operativo de Sistemas de Información, dirigido a las diferentes audiencias con las que se establece interlocución a nivel nacional y territorial.

 Unidad para las Víctimas	MANUAL DE USUARIO VISOR GEOGRÁFICO DE EMPREND@		Código:520,06,06-20
	GESTIÓN DE LA INFORMACIÓN		Versión:1
	DIFUSIÓN Y APRENDIZAJE		Fecha:01-08-2023
			Página 4 de 22

OBJETIVO

Este documento tiene como objetivo dar a conocer el paso a paso de los componentes con los que cuenta el visor geográfico de Emprend@ y a su vez poder explicar el ciclo completo de búsqueda de información de emprendimientos; expone los conceptos, mecanismos de uso y la información necesaria de los emprendimientos desarrollados por las víctimas registrados en la herramienta Emprend@.

 Unidad para las Víctimas	MANUAL DE USUARIO VISOR GEOGRÁFICO DE EMPREND@	Código:520,06,06-20
	GESTIÓN DE LA INFORMACIÓN	Versión:1
	DIFUSIÓN Y APRENDIZAJE	Fecha:01-08-2023
		Página 5 de 22

DEFINICIONES

DIRECCIÓN TERRITORIAL: Es la disposición de la estructura organizativa de la UARIV en el territorio colombiano que ejerce el liderazgo territorial en función de la implementación de la Ley de Víctimas y los Decretos Ley.

EMPREND@: Es la disposición tecnológica que permite caracterizar la información de los emprendimientos que tienen registrados como propios las personas víctimas, a través de la identificación de necesidades de las unidades productivas. Esto permite a la Unidad canalizar y articular la información para fortalecer la oferta con las que cuentan las entidades del SNARIV.

EMPRENDEDOR: Es una persona con capacidad de innovar; entendida esta como la capacidad de generar bienes y servicios de una forma creativa, metódica, ética, responsable y efectiva (Congreso de Colombia, 2006).

EMPRENDIMIENTO: Una manera de pensar y actuar orientada hacia la creación de riqueza. Es una forma de pensar, razonar y actuar centrada en las oportunidades, planteada con visión global y llevada a cabo mediante un liderazgo equilibrado y la gestión de un riesgo calculado, su resultado es la creación de valor que beneficia a la empresa, la economía y la sociedad (Congreso de Colombia, 2006).


EMPRENDIMIENTO COLECTIVO O ASOCIATIVO: Son experiencias grupales en las que el trabajo y la cooperación ocupan el lugar central; en donde las decisiones se toman de manera relativamente participativa y democrática; en las que se producen bienes o servicios destinados a su venta para generar ingresos en dinero, y cuyo fin y sentido último es la reproducción de la vida de sus integrantes y de sus familias, es decir que están orientados hacia la satisfacción de sus necesidades y no hacia la acumulación de capital.

EMPRENDIMIENTO INDIVIDUAL: O autónomo es una persona física que realiza tradicionalmente por cuenta propia sin dirección de otra persona, una actividad profesional a fin de lucrarse, y que puede o no ocupar trabajadores ajenos.

EMPRENDIMIENTO FORMAL: Corresponde a toda actividad que tiene todo su proceso legal, ayuda al crecimiento del país cumpliendo sus obligaciones legales. Puede realizar contrataciones y acceder con facilidad a nuevos mercados.

EMPRENDIMIENTO POR NECESIDAD: Consiste en poner en marcha una idea de negocio rápidamente, con poca rigurosidad y orientada a la generación de ingresos de manera inmediata.

EMPRENDIMIENTO NO FORMAL: Corresponde a toda actividad que no tiene formalizada en su totalidad su proceso legal. Su negocio es solo local, su informalidad

 Unidad para las Víctimas	MANUAL DE USUARIO VISOR GEOGRÁFICO DE EMPREND@	Código:520,06,06-20
	GESTIÓN DE LA INFORMACIÓN	Versión:1
	DIFUSIÓN Y APRENDIZAJE	Fecha:01-08-2023
		Página 6 de 22

no le permite crecer en el mercado.

EMPRENDIMIENTO POR OPORTUNIDAD: Emprendimiento que conlleva materializar una idea de negocio en una empresa con potencial de crecimiento, que surge al observar algunos desatinos en el mercado y proponen una solución innovadora.

ENFOQUE DIFERENCIAL Y DE GÉNERO: «Es el conjunto de medidas y acciones que al dar un trato diferenciado a algunos grupos poblacionales: i) buscan garantizar la igualdad efectiva en el acceso a las medidas de atención, asistencia y reparación integral, ii) deben responder a las particularidades y grado de vulnerabilidad de las víctimas y iii) contribuyen a eliminar esquemas de discriminación y marginación que pudieron ser causa o contribuyeron a la ocurrencia de hechos victimizantes.» Por su parte, el enfoque de género implica observar, visibilizar, analizar y transformar las bases de las desigualdades e inequidades sociales y de las violencias, que se configuran en las relaciones sociales por la condición y la posición social, política, económica y cultural de las mujeres frente a los hombres. De igual manera, de las personas con orientaciones sexuales e identidades de género diversas. Asimismo, este enfoque permite analizar las relaciones jerárquicas de poder entre hombres y mujeres y cómo estas asimetrías ubican a la mujer y a las personas con orientaciones sexuales e identidades de género diversas, en una posición de subordinación que, además, se acentúa en el marco del conflicto armado interno.


GEORREFERENCIACIÓN: Es el proceso de escalado, rotación, traducción, corrección e inclinación de la información para que coincida con un tamaño y una posición particular en el espacio

OFERTA: La oferta es la cantidad de bienes y servicios que posee un vendedor (oferente) para vender a un precio y en un momento determinado.

PRODUCTO: Es una cosa o un objeto producido o fabricado, algo material que se elabora de manera natural o industrial mediante un proceso, para el consumo o utilidad de las personas.

RED NACIONAL DE INFORMACIÓN PARA LA ATENCIÓN Y REPARACIÓN INTEGRAL A LAS VÍCTIMAS: La Red Nacional de Información para la Atención y Reparación a las Víctimas –RNI- es el instrumento que garantizará al Sistema Nacional de Atención y Reparación a las Víctimas –SNARIV- una rápida y eficaz información nacional y regional y permitirá la identificación y el diagnóstico de las circunstancias que ocasionaron y ocasionan el daño a las víctimas.

REGISTRO ÚNICO DE VÍCTIMAS - RUV: Es una herramienta técnica, que busca identificar a la población víctima y sus características y tiene como finalidad mantener información actualizada de la población atendida y realizar el seguimiento de los servicios que el Estado presta a la población afectada por la violencia.

 Unidad para las Víctimas	MANUAL DE USUARIO VISOR GEOGRÁFICO DE EMPREND@	Código:520,06,06-20
	GESTIÓN DE LA INFORMACIÓN	Versión:1
	DIFUSIÓN Y APRENDIZAJE	Fecha:01-08-2023
		Página 7 de 22


RUEDA DE NEGOCIOS: Es un mecanismo que permite el encuentro entre emprendedores, empresarios, inversores e instituciones que buscan lograr acuerdos para abrir oportunidades de compra o venta de servicios, productos o procesos.

SISTEMA DE INFORMACIÓN GEOGRÁFICA (GIS): Es la integración de software, hardware, datos geográficos y usuarios para el análisis, almacenamiento y despliegue de información geográfica que facilite la resolución de problemas de planificación y gestión.

SNARIV: Sistema Nacional de Atención y Reparación Integral a las Víctimas. Está constituido por el conjunto de entidades públicas del nivel gubernamental y estatal en los órdenes nacional y territorial, y demás organizaciones públicas o privadas, encargadas de formular o ejecutar los planes, programas, proyectos y acciones específicas, que tiendan a la atención y reparación integral de las víctimas.

VÍCTIMA: Se consideran víctimas, para los efectos de esta ley, aquellas personas que individual o colectivamente hayan sufrido un daño por hechos ocurridos a partir del 1º de enero de 1985, como consecuencia de infracciones al Derecho Internacional Humanitario o de violaciones graves y manifiestas a las normas internacionales de Derechos Humanos, ocurridas con ocasión del conflicto armado interno. También son víctimas el cónyuge, compañero o compañera permanente, parejas del mismo sexo y familiar en primer grado de consanguinidad, primero civil de la víctima directa, cuando a esta se le hubiere dado muerte o estuviere desaparecida. A falta de estas, lo serán los que se encuentren en el segundo grado de consanguinidad ascendente. De la misma forma, se consideran víctimas las personas que hayan sufrido un daño al intervenir para asistir a la víctima en peligro o para prevenir la victimización. La condición de víctima se adquiere con independencia de que se individualice, aprehenda, procese o condene al autor de la conducta punible y de la relación familiar que pueda existir entre el autor y la víctima (artículo 3, Ley 1448 de 2011).

VISOR GEOGRÁFICO: Permite la visualización de datos consolidados en bases de datos geográficos coordinados por la Red Nacional de Información, que guardan relación espacial para la generación de mapas, consultas temáticas, entre otros beneficios.

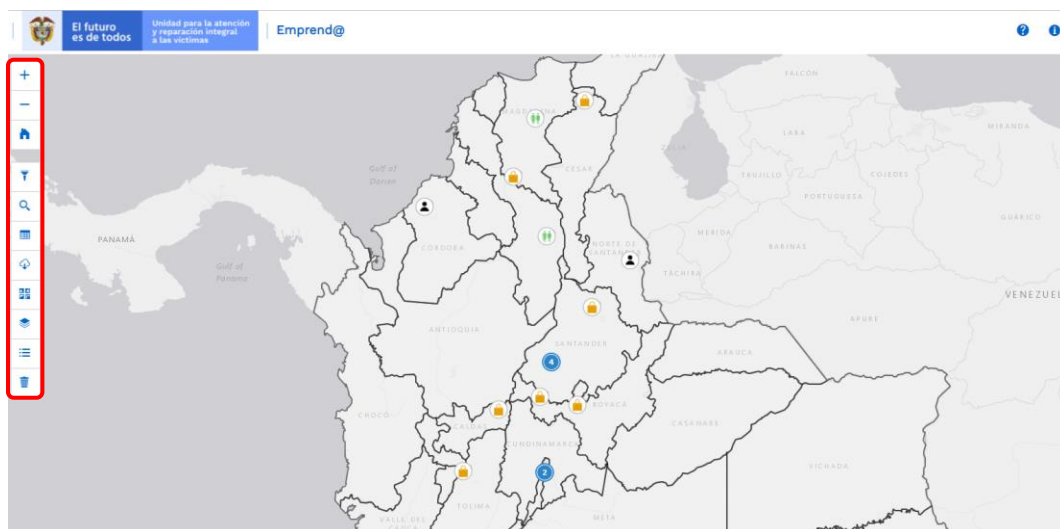
 Unidad para las Víctimas	MANUAL DE USUARIO VISOR GEOGRÁFICO DE EMPREND@		Código:520,06,06-20
	GESTIÓN DE LA INFORMACIÓN		Versión:1
	DIFUSIÓN Y APRENDIZAJE		Fecha:01-08-2023
			Página 8 de 22

DESARROLLO

1. ACCESO A LA HERRAMIENTA

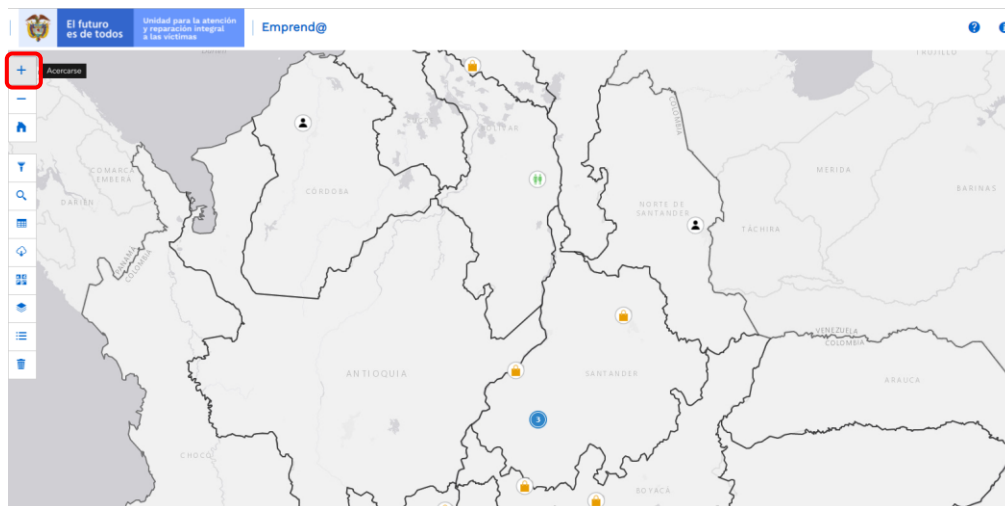
El Visor Geográfico de Emprend@, se creó con el fin de facilitar al usuario la consulta e interacción de la información de los emprendimientos registrados en la herramienta Emprend@. Para acceder al Visor del mapa Emprend@ se dispone el siguiente enlace para el ingreso: <https://vgv.unidadadvictimas.gov.co/emprenda/>


El visor cuenta con diferentes funcionalidades que se describen a continuación:



5.1 ACERCAR

Esta funcionalidad está representada por el ícono (más) 



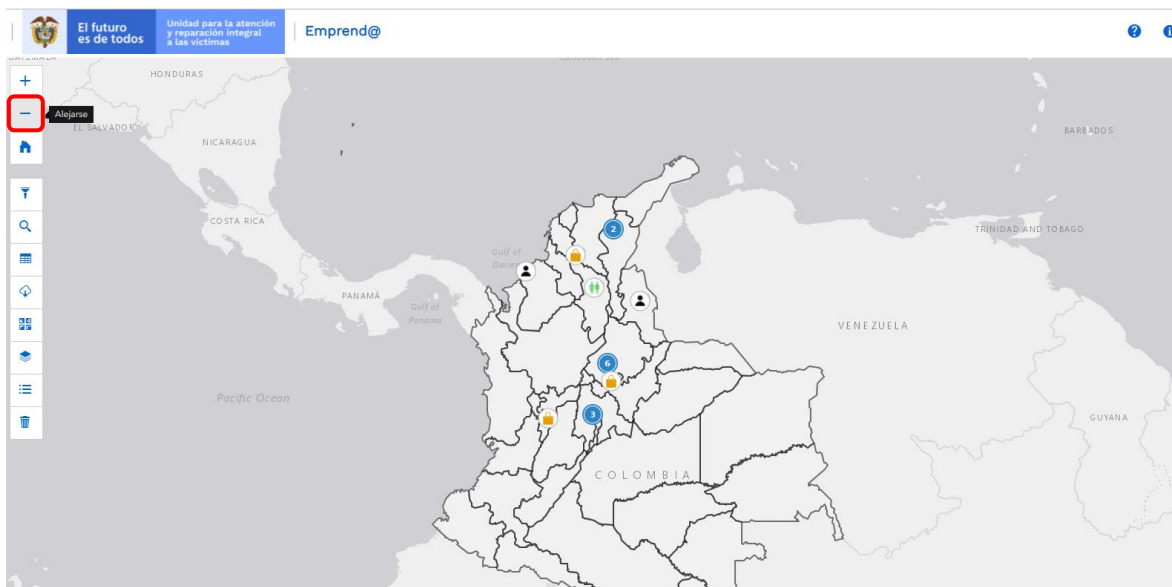
 Unidad para las Víctimas	MANUAL DE USUARIO VISOR GEOGRÁFICO DE EMPREND@		Código:520,06,06-20
	GESTIÓN DE LA INFORMACIÓN		Versión:1
	DIFUSIÓN Y APRENDIZAJE		Fecha:01-08-2023
			Página 9 de 22

Esta funcionalidad permite a través de ejecutar clic sobre el ícono, realizar un acercamiento al mapa o vista actual, desde el centro de la pantalla. Cada clic permite un nuevo acercamiento.

Nota: Es de aclarar que mediante la rueda de desplazamiento del ratón (*scroll wheel*), también es posible realizar acercamiento al mapa con base en el lugar en el que se encuentra ubicado el puntero.

5.2 ALEJAR

Esta funcionalidad está representada por el ícono (Menos) 




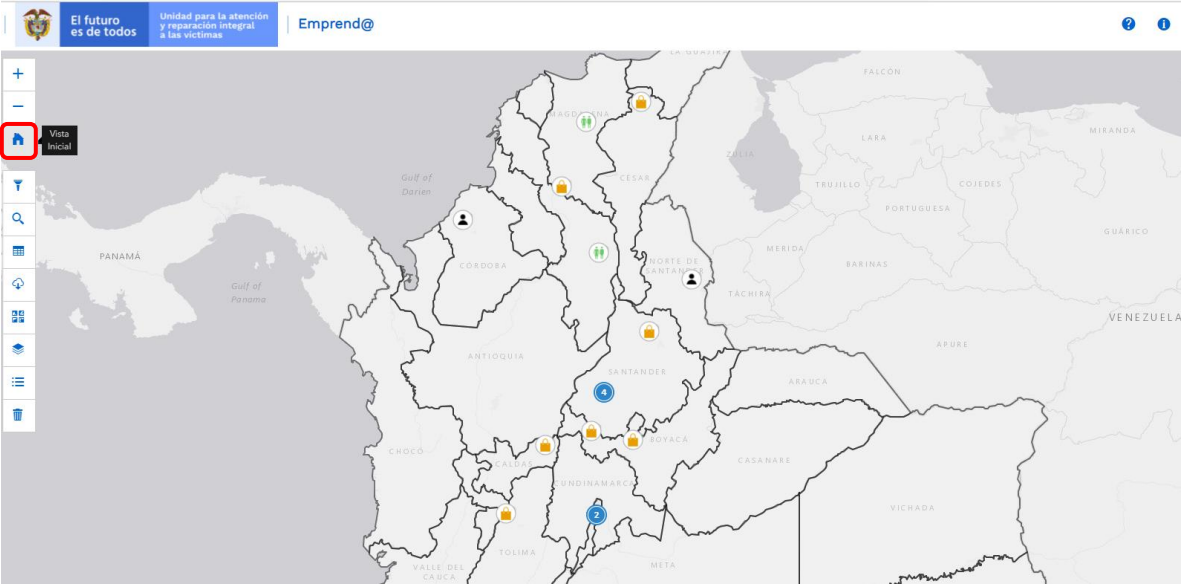
Esta funcionalidad permite a través de ejecutar clic sobre el ícono, realizar un alejamiento al mapa o vista actual, desde el centro de la pantalla. Cada clic permite un nuevo alejamiento.

Nota: Es de aclarar que mediante la rueda de desplazamiento del ratón (*scroll wheel*), también es posible realizar alejamiento al mapa con base en el lugar en el que se encuentra ubicado el puntero.

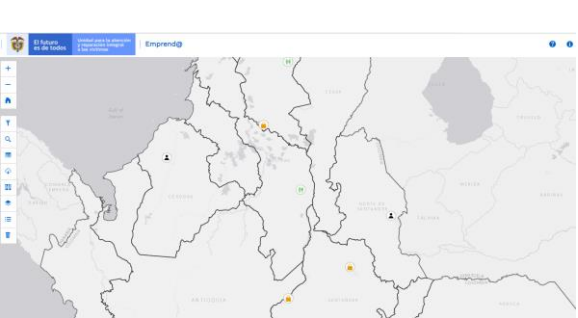

5.3 VISTA INICIAL


Esta funcionalidad está representada por el ícono 

 <div>Unidad para las Víctimas</div>	MANUAL DE USUARIO VISOR GEOGRÁFICO DE EMPREND@	Código:520,06,06-20
	GESTIÓN DE LA INFORMACIÓN	Versión:1
	DIFUSIÓN Y APRENDIZAJE	Fecha:01-08-2023
		Página 10 de 22



Esta opción permite restaurar la vista del mapa a su escala original, independiente del acercamiento que se haya realizado, resulta útil para visualizar la escala general del mapa.

Vista de acercamiento a un elemento	Vista luego de aplicar la funcionalidad
	

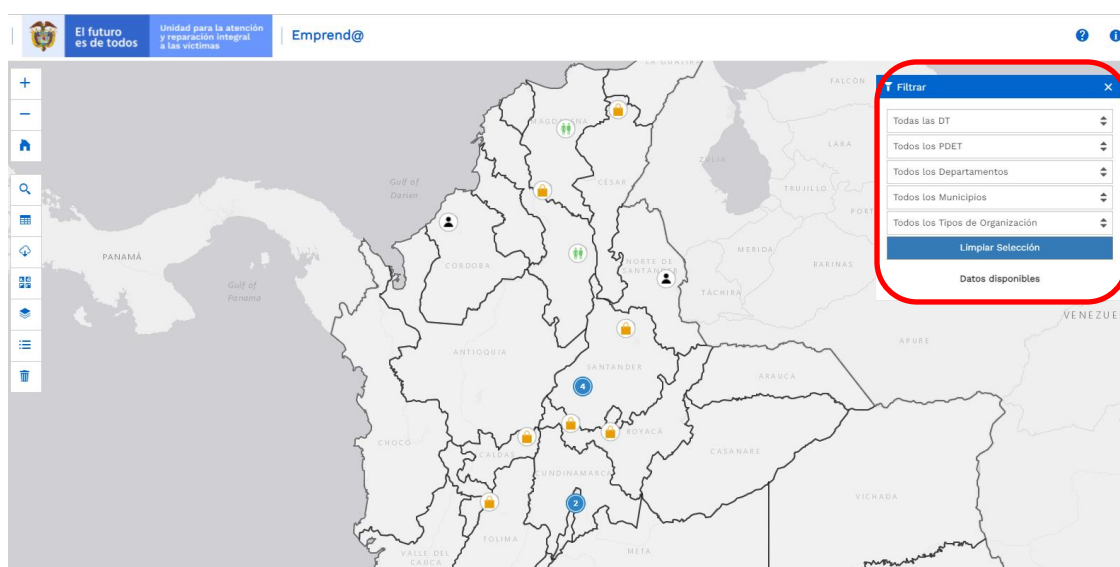
 Unidad para las Víctimas	MANUAL DE USUARIO VISOR GEOGRÁFICO DE EMPREND@		Código:520,06,06-20
	GESTIÓN DE LA INFORMACIÓN		Versión:1
	DIFUSIÓN Y APRENDIZAJE		Fecha:01-08-2023
			Página 11 de 22

2. REALIZAR FILTROS

6.1 FILTRAR DATOS

A continuación, se presentan cada una de las funciones disponibles del menú desplegable que permite realizar filtros a la información:

Al dar clic sobre dicha funcionalidad, se despliega la siguiente ventana




En ésta, el usuario podrá encontrar información relacionada en la herramienta Emprend@, realizando filtros en los siguientes niveles territoriales:

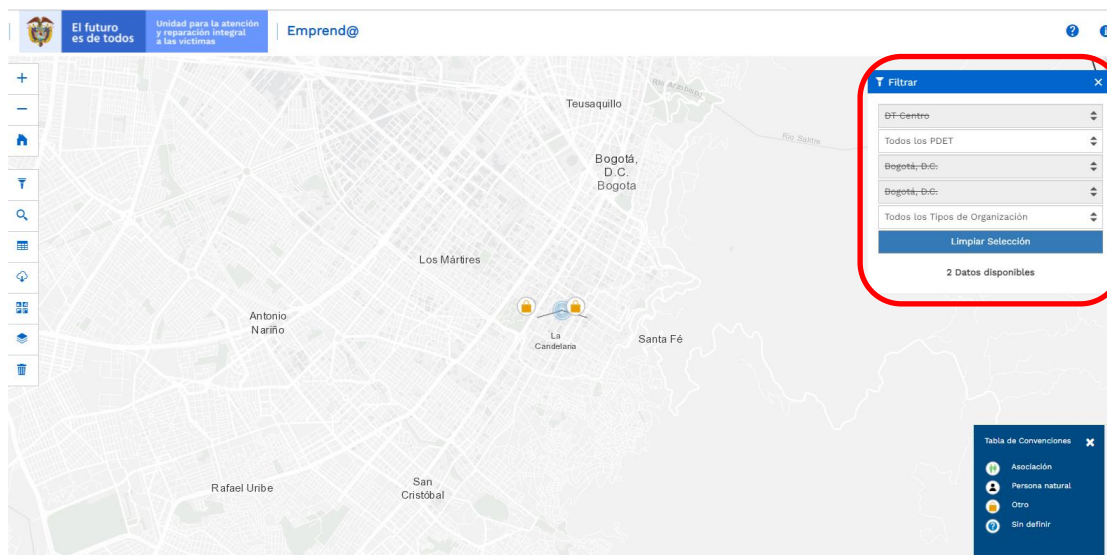
- Todas las DT de la UARIV
- Todos los PDET
- Todos los Departamentos
- Todos los Municipios
- Todos los Tipos de Organización

Esta funcionalidad permite la búsqueda aplicando los filtros de consulta, los cuales muestran los datos disponibles de los emprendimientos de las víctimas disponibles en la herramienta Emprend@.




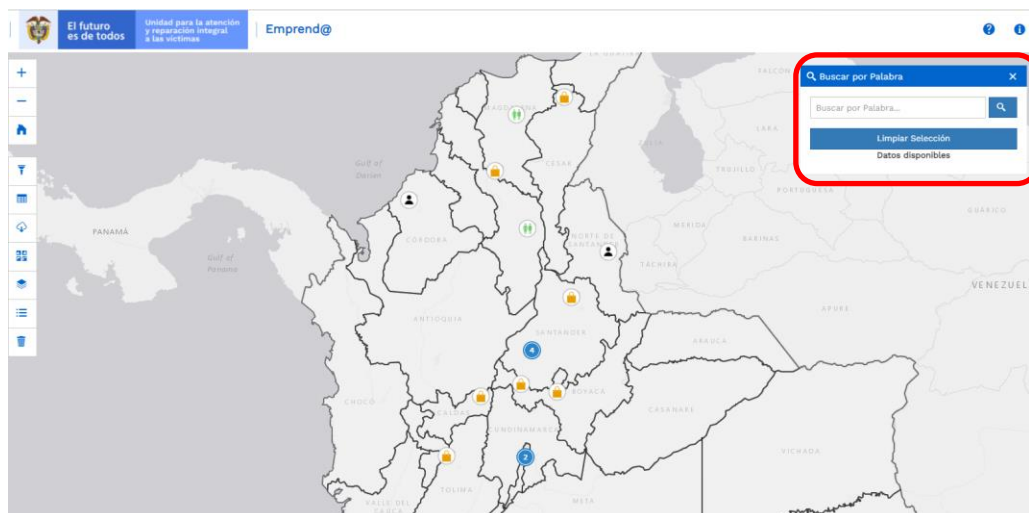
Al dar clic en Limpiar selección da la opción de una nueva búsqueda, la imagen siguiente es un ejemplo de filtro.

 Unidad para las Víctimas	MANUAL DE USUARIO VISOR GEOGRÁFICO DE EMPREND@		Código:520,06,06-20
	GESTIÓN DE LA INFORMACIÓN		Versión:1
	DIFUSIÓN Y APRENDIZAJE		Fecha:01-08-2023
			Página 12 de 22



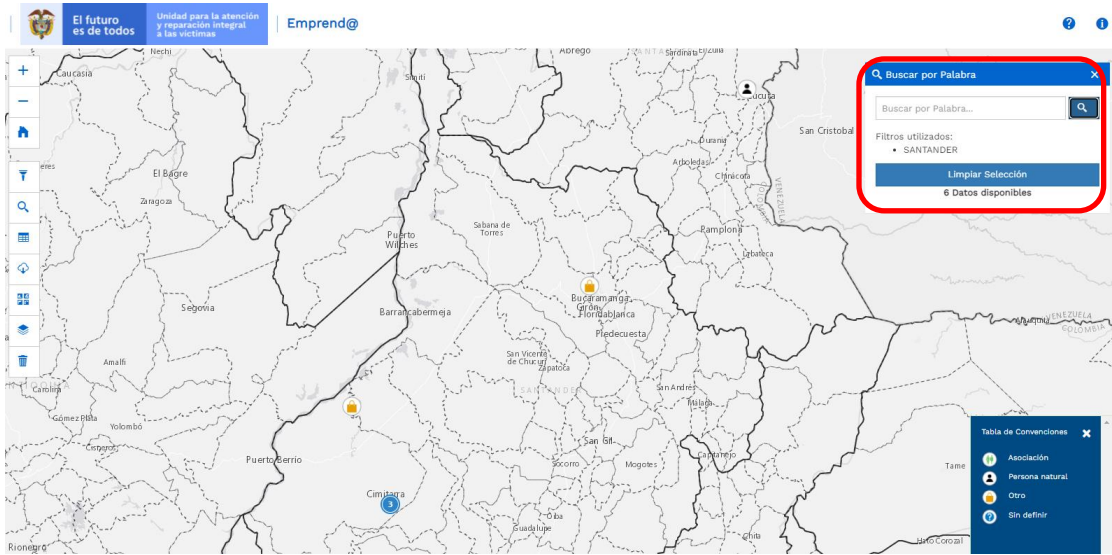
6.2 BUSCAR POR PALABRA

Esta funcionalidad está representada por el ícono , permite realizar la búsqueda por palabra, filtrando la información de acuerdo al requerimiento del usuario.




En el ejemplo, se coloca la palabra "Santander" y realiza la selección con el filtro, en la ventana indica 6 datos disponibles. Para realizar una nueva búsqueda dar clic en limpiar selección.

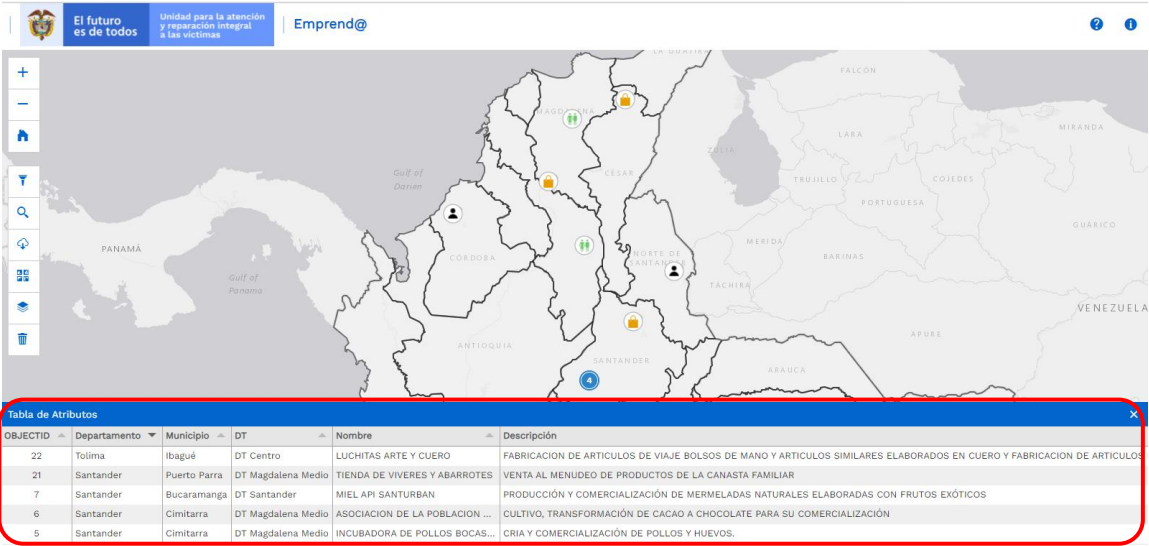





3. VISUALIZAR TABLA DE ATRIBUTOS


3.1 VER TABLA DE ATRIBUTOS

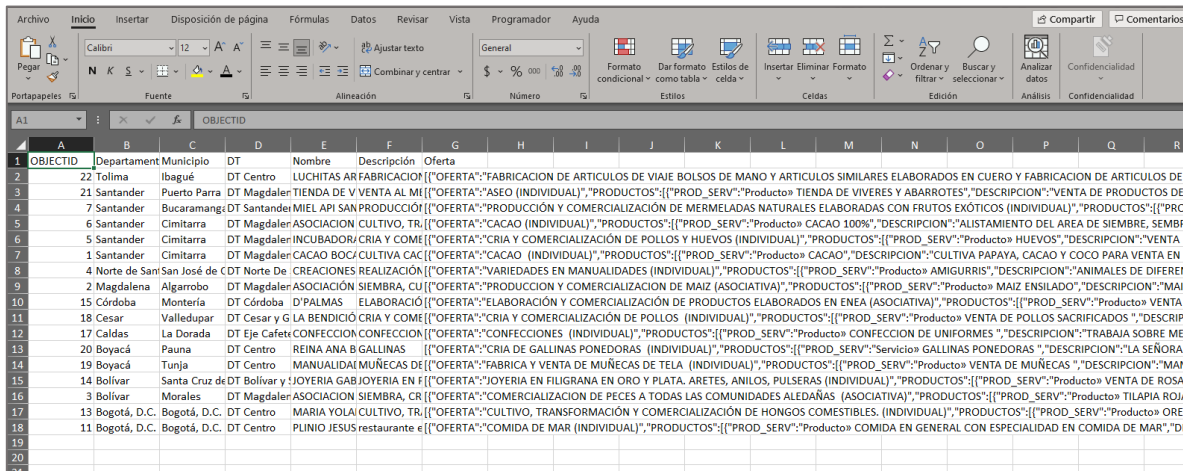
Esta funcionalidad está representada por el ícono  permite visualizar la tabla de atributos de la totalidad de los registros en el mapa por lugar, nombre y descripción del emprendimiento, de acuerdo con el requerimiento del usuario.



 Unidad para las Víctimas	MANUAL DE USUARIO VISOR GEOGRÁFICO DE EMPREND@		Código:520,06,06-20
	GESTIÓN DE LA INFORMACIÓN		Versión:1
	DIFUSIÓN Y APRENDIZAJE		Fecha:01-08-2023
			Página 14 de 22

3.2 DESCARGAR TABLA DE ATRIBUTOS

Esta funcionalidad está representada por el ícono  permite descargar la información de la tabla de atributos en un archivo formato Excel.

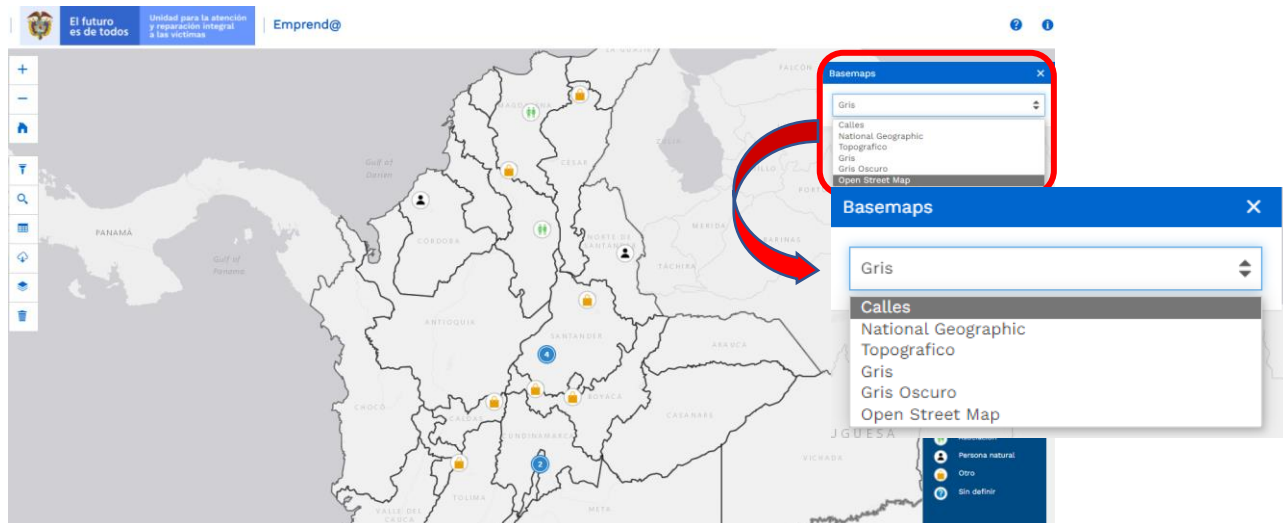


OBJECTID	Departament	Municipio	DT	Nombre	Descripción	Oferta
22	Tolima	Ibagué	DT Centro	LUCHITAS AR FABRICACION	["OFERTA": "FABRICACION DE ARTICULOS DE VIAJE BOLSOS DE MANO Y ARTICULOS SIMILARES ELABORADOS EN CUERO Y FABRICACION DE ARTICULOS DE	
21	Santander	Puerto Parra	DT Magdalena	TIENDA DE VENTA AL MI	["OFERTA": "ASEO (INDIVIDUAL)", "PRODUCTOS": [{"PROD_SERV": "Producto"} TIENDA DE VIVERES Y ABARROTES", "DESCRIPCION": "VENTA DE PRODUCTOS DE	
7	Santander	Bucaramanga	DT Magdalena	MIEL API SAN PRODUCCIÓN	["OFERTA": "PRODUCCIÓN Y COMERCIALIZACIÓN DE MERMELADAS NATURALES ELABORADAS CON FRUTOS EXÓTICOS (INDIVIDUAL)", "PRODUCTOS": [{"PRC	
6	Santander	Cimitarra	DT Magdalena	ASOCIACION CULTIVO, TR	["OFERTA": "CACAO (INDIVIDUAL)", "PRODUCTOS": [{"PROD_SERV": "Producto"} CACAO 100%", "DESCRIPCION": "ALISTAMIENTO DEL AREA DE SIEMBRA, SEMBR	
5	Santander	Cimitarra	DT Magdalena	INCUBADOR/ CRIA Y COME	["OFERTA": "CRIA Y COMERCIALIZACIÓN DE POLLOS Y HUEVOS (INDIVIDUAL)", "PRODUCTOS": [{"PROD_SERV": "Producto"} HUEVOS", "DESCRIPCION": "VENTA	
1	Santander	Cimitarra	DT Magdalena	CACAO BOC/ CULTIVA CAC	["OFERTA": "CACAO (INDIVIDUAL)", "PRODUCTOS": [{"PROD_SERV": "Producto"} CACAO", "DESCRIPCION": "CULTIVA PAPAYA, CACAO Y COCO PARA VENTA EN	
4	Norte de San	San José de	DT Norte de	CREACIONES REALIZACIÓN	["OFERTA": "VARIEDADES EN MANUALIDADES (INDIVIDUAL)", "PRODUCTOS": [{"PROD_SERV": "Producto"} AMIGURRIS", "DESCRIPCION": "ANIMALES DE DIFEREN	
2	Magdalena	Algarrobo	DT Magdalena	ASOCIACIÓN SIEMBRA, CU	["OFERTA": "PRODUCCIÓN Y COMERCIALIZACIÓN DE MAÍZ (ASOCIATIVA)", "PRODUCTOS": [{"PROD_SERV": "Producto"} MAÍZ ENSILADO", "DESCRIPCION": "MAÍ	
15	Córdoba	Montería	DT Córdoba	D'PALMAS ELABORACIÓN	["OFERTA": "ELABORACIÓN Y COMERCIALIZACIÓN DE PRODUCTOS ELABORADOS EN ENEA (ASOCIATIVA)", "PRODUCTOS": [{"PROD_SERV": "Producto"} VENTA	
18	Cesar	Valledupar	DT Cesar y G	LA BENDICIÓN CRIA Y COME	["OFERTA": "CRIA Y COMERCIALIZACIÓN DE POLLOS (INDIVIDUAL)", "PRODUCTOS": [{"PROD_SERV": "Producto"} VENTA DE POLLOS SACRIFICADOS", "DESCRIP	
17	Caldas	La Dorada	DT Eje Cafete	CONFECION CONFECCION	["OFERTA": "CONFECCIONES (INDIVIDUAL)", "PRODUCTOS": [{"PROD_SERV": "Producto"} CONFECCION DE UNIFORMES", "DESCRIPCION": "TRABAJO SOBRE ME	
20	Boyacá	Pauna	DT Centro	REINA ANA B GALLINAS	["OFERTA": "CRIA DE GALLINAS PONEADORAS (INDIVIDUAL)", "PRODUCTOS": [{"PROD_SERV": "Servicio"} GALLINAS PONEADORAS", "DESCRIPCION": "LA SEÑORA	
14	Boyacá	Tunja	DT Centro	MANUALIDAD MUÑECAS DE	["OFERTA": "FABRICA Y VENTA DE MUÑECAS DE TELA (INDIVIDUAL)", "PRODUCTOS": [{"PROD_SERV": "Producto"} VENTA DE MUÑECAS", "DESCRIPCION": "MAN	
14	Bolívar	Santa Cruz de	DT Bolívar y	JOYERIA GABOYERIA EN F	["OFERTA": "JOYERIA EN FILIGRANA EN ORO Y PLATA. ARETES, ANILLOS, PULSERAS (INDIVIDUAL)", "PRODUCTOS": [{"PROD_SERV": "Producto"} VENTA DE ROSA	
3	Bolívar	Morales	DT Magdalena	ASOCIACION SIEMBRA, CR	["OFERTA": "COMERCIALIZACIÓN DE PECES A TODAS LAS COMUNIDADES ALEDAÑAS (ASOCIATIVA)", "PRODUCTOS": [{"PROD_SERV": "Producto"} TILAPIA ROJA	
13	Bogotá, D.C.	Bogotá, D.C.	DT Centro	MARIA YOLAI CULTIVO, TR	["OFERTA": "CULTIVO, TRANSFORMACIÓN Y COMERCIALIZACIÓN DE HONGOS COMESTIBLES (INDIVIDUAL)", "PRODUCTOS": [{"PROD_SERV": "Producto"} ORE	
11	Bogotá, D.C.	Bogotá, D.C.	DT Centro	PLINIO JESUS restaurante e	["OFERTA": "COMIDA DE MAR (INDIVIDUAL)", "PRODUCTOS": [{"PROD_SERV": "Producto"} COMIDA EN GENERAL CON ESPECIALIDAD EN COMIDA DE MAR", "D	

4. CAMBIAR BASEMAP

Esta funcionalidad permite al usuario elegir un mapa base (fondo de contexto geográfico) con el fin de resaltar los datos a mapear, de acuerdo con sus intereses o necesidades.

Por defecto el visor Geográfico de Emprend@ cuenta con el mapa base denominado gris.



Sin embargo, el visor cuenta con un total de 6 opciones de mapas bases que se describen a continuación:



Unidad para
las Víctimas

MANUAL DE USUARIO VISOR GEOGRÁFICO DE EMPREND@

Código:520,06,06-20


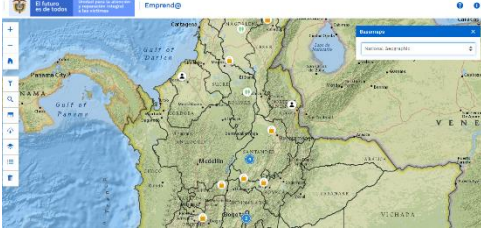

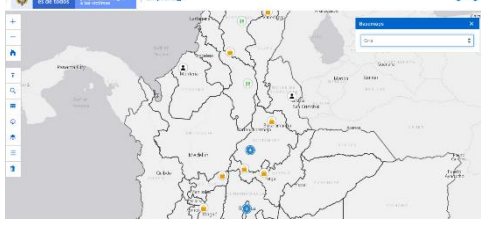

GESTIÓN DE LA INFORMACIÓN

Versión:1

DIFUSIÓN Y APRENDIZAJE

Fecha:01-08-2023

Página **15** de **22**

Mapa base	Vista Campo	Función
Calles		Presenta datos a nivel de carretera para el mundo, incluye autopistas, carreteras principales, carreteras secundarias, indicadores de flecha unidireccionales, ferrocarriles, características del agua, límites administrativos, ciudades, parques y puntos de referencia superpuestos en imágenes de relieve sombreadas para un contexto adicional
National Geographic		Este mapa de referencia incluye límites administrativos, ciudades, áreas protegidas, carreteras, ferrocarriles, características del agua, edificios y puntos de referencia, superpuestos en relieve sombreado e imágenes de cobertura del suelo para un contexto adicional.
Topográfico		Este mapa está diseñado para ser utilizado como un mapa base por profesionales de SIG y como un mapa de referencia por cualquier persona. El mapa incluye límites administrativos, ciudades, características del agua, características fisiográficas, parques, puntos de referencia, carreteras, carreteras, ferrocarriles y aeropuertos superpuestos en la cobertura del suelo e imágenes de relieve sombreadas para un contexto adicional.
Gris		Este mapa web llama la atención sobre el contenido temático al proporcionar un fondo claro y neutro con colores, etiquetas y funciones mínimos. Solo se representa la información clave para proporcionar un contexto geográfico, lo que permite que los datos representados por el usuario lleguen a primer plano.
		Este mapa web llama la atención sobre el contenido temático al

Mapa base	Vista Campo	Función
Gris oscuro		proporcionar un fondo oscuro y neutro con colores, etiquetas y funciones mínimos. Solo se representa la información clave para proporcionar un contexto geográfico, lo que permite que los datos representados por el usuario lleguen a primer plano.
Open Street Map		Esta capa de mosaico vectorial proporciona un mapa base detallado para el mundo simbolizado con un estilo de mapa de navegación personalizado que está diseñado para usarse durante el día en dispositivos móviles. Incluye carreteras, carreteras principales, carreteras secundarias, ferrocarriles, fuentes de agua, ciudades, parques, puntos de referencia, huellas de edificios y límites administrativos.

Ejemplo de Basemap “National Geographic”.

Este mapa de referencia incluye límites administrativos, ciudades, áreas protegidas, carreteras, carreteras, ferrocarriles, características del agua, edificios y puntos de referencia, superpuestos en relieve sombreado e imágenes de cobertura del suelo para un contexto adicional.




El futuro es de todos
Unidad para la atención y reparación integral a las víctimas

Emprend@

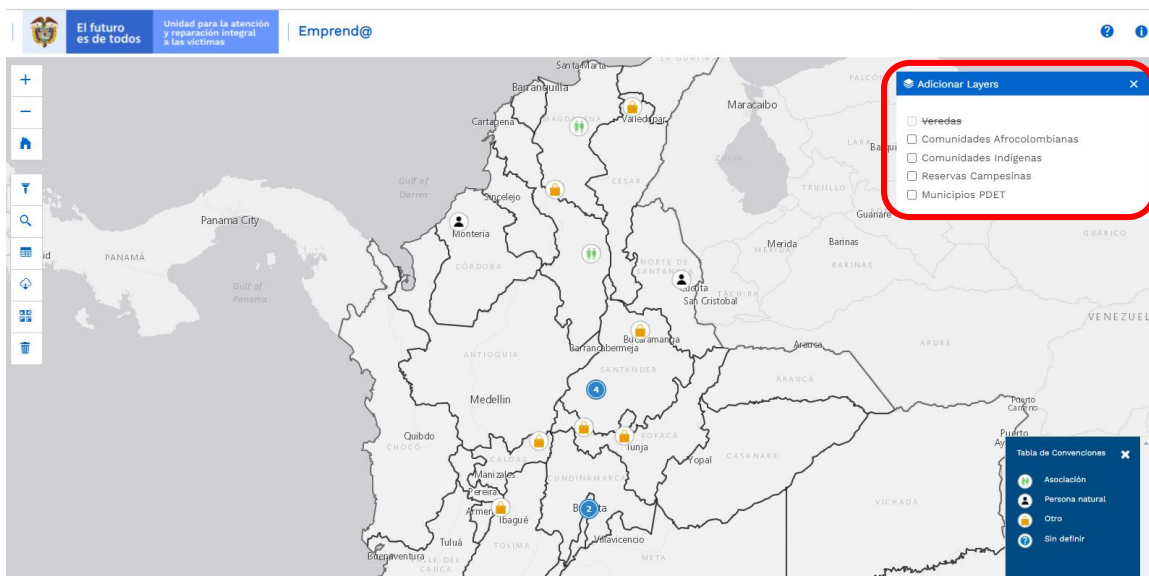


5. ADICIONAR CAPAS

Esta funcionalidad permite al usuario cargar capas externas a la UARIV con el fin de visualizarlas en el mapa, las siguientes capas pueden activarse o desactivarse:

 Unidad para las Víctimas	MANUAL DE USUARIO VISOR GEOGRÁFICO DE EMPREND@		Código:520,06,06-20
	GESTIÓN DE LA INFORMACIÓN		Versión:1
	DIFUSIÓN Y APRENDIZAJE		Fecha:01-08-2023
			Página 17 de 22

Comunidades Afrocolombianas, Comunidades Indígenas, Reservas Campesinas, Municipios PDET. Al seleccionar una o varias de las comunidades se muestra la información de esta elección en el mapa por capas.




Al seleccionar una o varias de las opciones de la ventana emergente, se visualiza información de la ubicación de las comunidades allí mencionadas por medio de capas, al dar nuevamente clic se cancela la selección.

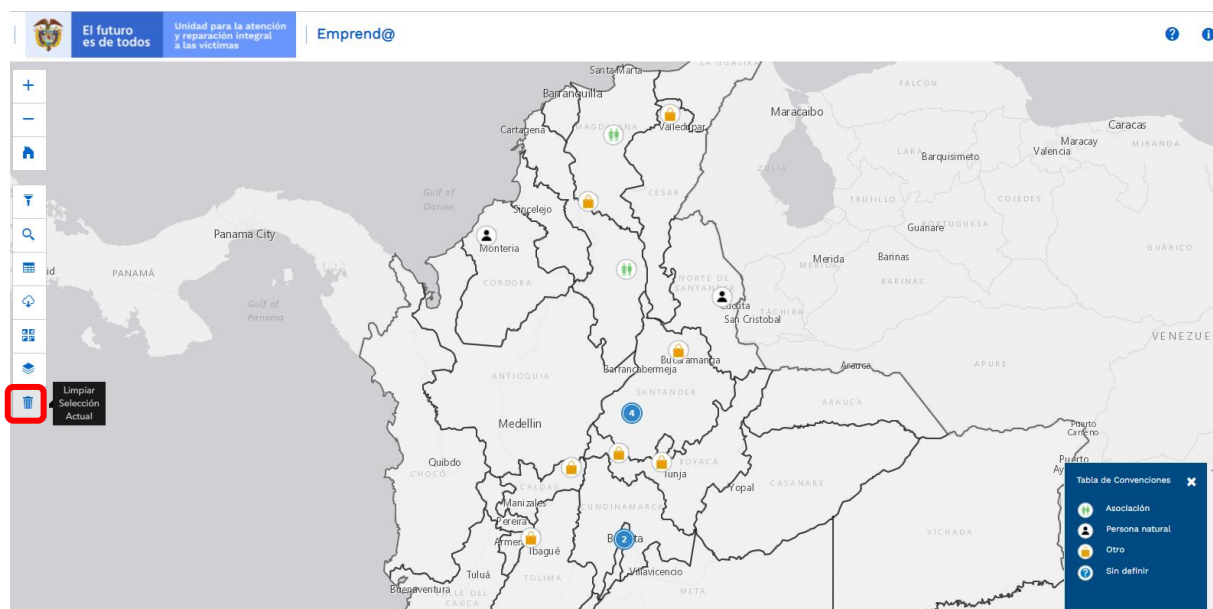


6. OTRAS FUNCIONALIDADES

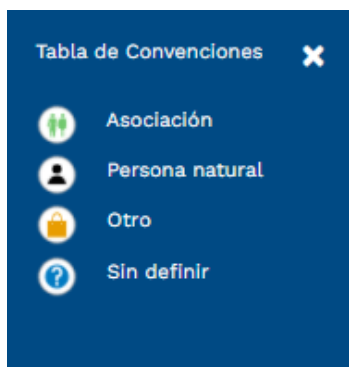
6.1 LIMPIAR SELECCIÓN ACTUAL

Por medio de este botón , el usuario limpia los elementos seleccionados o filtrados del mapa, y retorna a la vista inicial del mapa.

 Unidad para las Víctimas	MANUAL DE USUARIO VISOR GEOGRÁFICO DE EMPREND@		Código:520,06,06-20
	GESTIÓN DE LA INFORMACIÓN		Versión:1
	DIFUSIÓN Y APRENDIZAJE		Fecha:01-08-2023
			Página 18 de 22




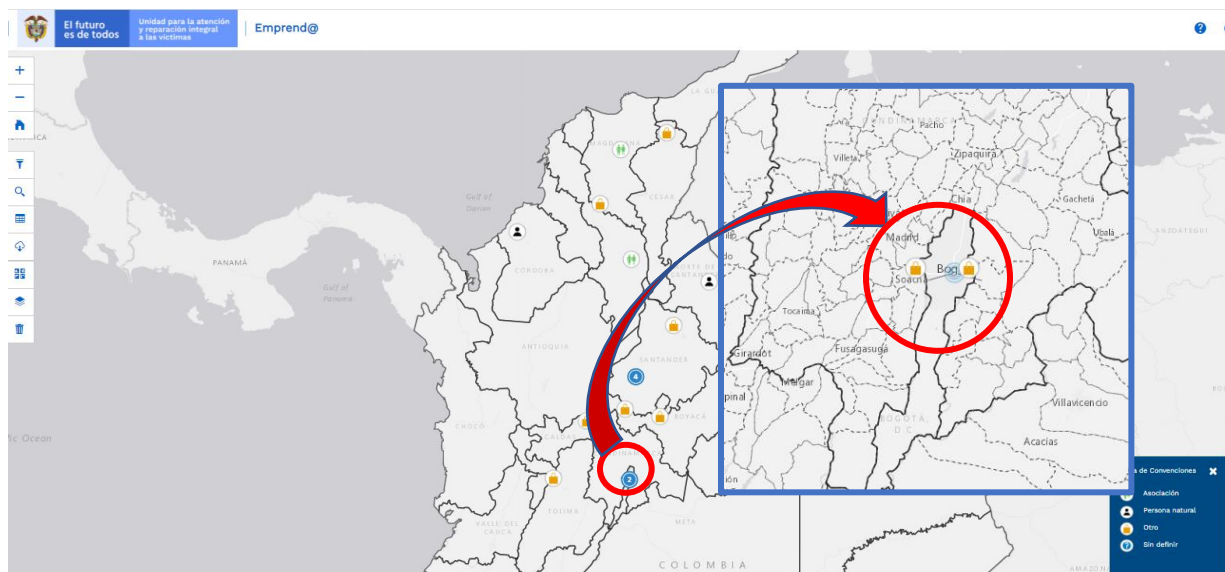
6.2 TABLA DE CONVENCIONES



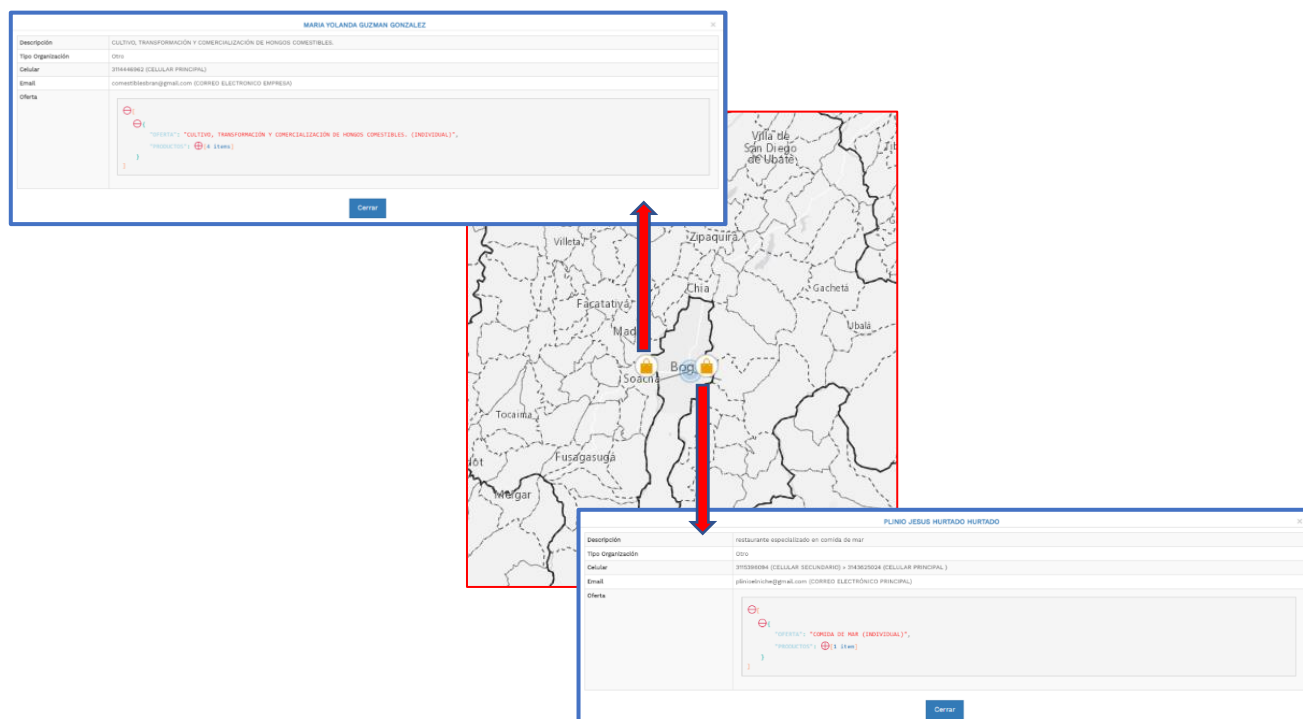
6.3 VISUALIZAR EMPRENDIMIENTOS

El mapa de emprend@ cuenta con la ubicación de los emprendimientos de forma numérica y por medio de convenciones, al dar clic sobre los números en color azul, se despliega información agrupada de los emprendimientos.


 Unidad para las Víctimas	MANUAL DE USUARIO VISOR GEOGRÁFICO DE EMPREND@		Código:520,06,06-20
	GESTIÓN DE LA INFORMACIÓN		Versión:1
	DIFUSIÓN Y APRENDIZAJE		Fecha:01-08-2023
			Página 19 de 22




A continuación, un ejemplo donde se puede observar esta información. Al dar clic en el número 2 se despliegan dos emprendimientos y estos contienen las fichas con la descripción del mismo.



Esta funcionalidad permite al usuario visualizar información de los emprendimientos, al dar clic en la convención que se encuentra en el mapa, se despliega una ventana


 Unidad para las Víctimas	MANUAL DE USUARIO VISOR GEOGRÁFICO DE EMPREND@		Código:520,06,06-20
	GESTIÓN DE LA INFORMACIÓN		Versión:1
	DIFUSIÓN Y APRENDIZAJE		Fecha:01-08-2023
			Página 20 de 22

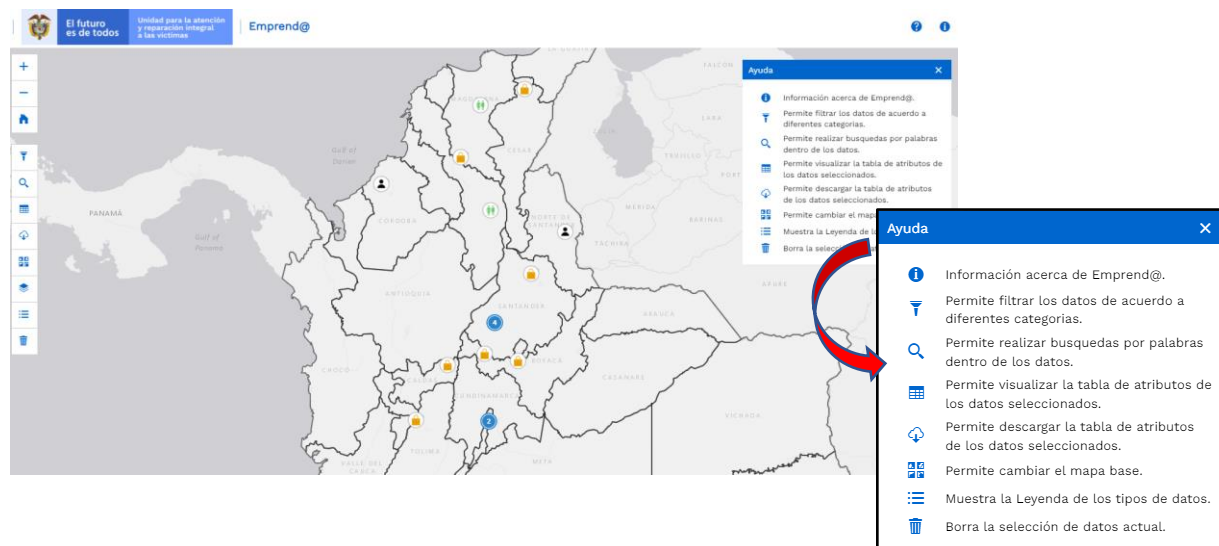
emergente (popup) indicando la descripción del emprendimiento, tipo de organización, celular, Email y la oferta del producto. Como cada emprendimiento puede contener diferentes ofertas, estas se agruparon y pueden visualizarse en el símbolo (+) de cada popup.

ASOCIACION DE LA POBLACION DESPLAZADA VICTIMAS POR LA VIOLENCIA EN LANDAZURI	
Descripción	CULTIVO, TRANSFORMACIÓN DE CACAO A CHOCOLATE PARA SU COMERCIALIZACIÓN
Tipo Organización	Asociación
Celular	3123526287 (NUMERO DE LA REPRESENTANTE LA SRA. LUZ MARINA CARO CUADROS) » 3134961122
Email	CAROCUADROSLUZMARINA@GMAIL.COM
Oferta	<div>  <pre> "OFERTA": "CACAO (INDIVIDUAL)", "PRODUCTOS": [1 item] </pre> </div>

Cerrar


6.4 AYUDA

Al dar clic en la parte superior derecha se encuentra el botón ayuda  , donde se despliega un ventana emergente con información acerca del Visor Geográfico de Emprend@.




Ayuda


- Información acerca de Emprend@.
- Permite filtrar los datos de acuerdo a diferentes categorías.
- Permite realizar búsquedas por palabras dentro de los datos.
- Permite visualizar la tabla de atributos de los datos seleccionados.
- Permite descargar la tabla de atributos de los datos seleccionados.
- Permite cambiar el mapa base.
- Muestra la Leyenda de los tipos de datos.
- Borra la selección de datos actual.

 Unidad para las Víctimas	MANUAL DE USUARIO VISOR GEOGRÁFICO DE EMPREND@		Código:520,06,06-20
	GESTIÓN DE LA INFORMACIÓN		Versión:1
	DIFUSIÓN Y APRENDIZAJE		Fecha:01-08-2023
			Página 21 de 22

6.5 ACERCA DEL MAPA DE EMPREND@

Por medio de este botón , el usuario ingresa a la última actualización de la información del Visor Geográfico de Emprend@, se despliega una ventana emergente indicando la última fecha de actualización de la información.



 Unidad para las Víctimas	MANUAL DE USUARIO VISOR GEOGRÁFICO DE EMPREND@		Código:520,06,06-20
	GESTIÓN DE LA INFORMACIÓN		Versión:1
	DIFUSIÓN Y APRENDIZAJE		Fecha:01-08-2023
			Página 22 de 22

DOCUMENTOS DE REFERENCIA

- ArcGIS Pro-ayuda (<https://pro.arcgis.com/es/pro-app/help/mapping/layer-properties/data-classification-methods.htm>)
- Instituto Geográfico Agustín Codazzi (<https://www.igac.gov.co/es/contenido/areas-estrategicas/formatos-y-escalas-de-mapas>)
- Unidad para la Atención y Reparación Integral a las Víctimas – UARIV (<https://www.unidadvictimas.gov.co/>)
- Manual de Funcionamiento Grupo de Fortalecimiento Estratégico a Emprendimientos de Víctimas – GFEEV V2 (<https://www.unidadvictimas.gov.co/es/NODE/65109>)
- Procedimiento Sistema De Información Geográfica SIG (<https://www.unidadvictimas.gov.co/sites/default/files/documentosbiblioteca/procedimientosistemasdeinformaciongeograficav1.pdf>)
- Glosario de términos (<https://www.unidadvictimas.gov.co/sites/default/files/documentosbiblioteca/05glosariofeb2021.pdf>)

ANEXOS

No Aplica.

CONTROL DE CAMBIOS

Versión	Fecha	Descripción de la modificación
1		Creación de Manual de Usuario