
 Unidad para las Víctimas	MANUAL DE USUARIO VISOR GEOGRÁFICO DE SUJETOS COLECTIVOS	Código:520,06,06-21
	GESTIÓN DE LA INFORMACIÓN	Versión:1
	DIFUSIÓN Y APRENDIZAJE	Fecha:01-08-2022
		Página 1 de 24

TABLA DE CONTENIDO

INTRODUCCIÓN	2
OBJETIVO	3
DEFINICIONES	4
DESARROLLO	6
1. ACCESO A LA HERRAMIENTA	6
1.1 ACERCAR	7
1.2 ALEJAR	8
1.3 VISTA INICIAL	9
2. REALIZAR FILTROS	10
2.1 FILTRAR DATOS	10
2.2 BUSCAR POR PALABRA.....	12
3. LIMPIAR SELECCIÓN ACTUAL.....	13
4. VISUALIZAR TABLA DE ATRIBUTOS	13
4.1 VER TABLA DE ATRIBUTOS	13
4.2 DESCARGAR TABLA DE ATRIBUTOS	14
5. CAMBIAR BASEMAP	15
6. ADICIONAR CAPAS	18
7. TABLA DE CONVENCIONES	19
8. VISUALIZAR LOS SUJETOS COLECTIVOS QUE CUENTAN CON UN PIRC	20
9. AYUDA	21
10. ACERCA DEL MAPA DE SUJETOS COLECTIVOS	23
ANEXOS	24
CONTROL DE CAMBIOS	24

 Unidad para las Víctimas	MANUAL DE USUARIO VISOR GEOGRÁFICO DE SUJETOS COLECTIVOS	Código:520,06,06-21
	GESTIÓN DE LA INFORMACIÓN	Versión:1
	DIFUSIÓN Y APRENDIZAJE	Fecha:01-08-2022
		Página 2 de 24


INTRODUCCIÓN

La Ley 1448 de 2011 y Los Decretos Ley 4633, 4634 y 4635 de 2011, específicos para las comunidades y pueblos étnicos establecen, en el marco de un proceso de justicia transicional, un conjunto de medidas administrativas individuales y colectivas, en beneficio de las víctimas de violaciones a los Derechos Humanos e infracciones al Derecho Internacional Humanitario ocurridas con ocasión del conflicto armado interno, que posibilitan el goce efectivo de los derechos de estas víctimas a la verdad, la justicia y la reparación y garantías de no repetición, reconociendo su condición de víctimas y dignificándolas a través de la materialización de sus derechos constitucionales.

Uno de los aportes fundamentales de la Ley de Víctimas es la creación del Programa Administrativo de Reparación Colectiva, desde el reconocimiento de los daños colectivos que han afectado comunidades campesinas y barriales, comunidades y pueblos étnicos, organizaciones, grupos y movimientos sociales preexistentes a los hechos que los victimizaron, con el fin de contribuir a su reparación desde los componentes político, material y simbólico, a través de las medidas de restitución, indemnización, rehabilitación, satisfacción y garantías de no repetición.


El Programa Administrativo de Reparación Colectiva, creado por la Unidad para la Atención y Reparación Integral a las Víctimas - UARIV se ha constituido en un referente de gran significación dado el número de sujetos que atiende, el cubrimiento geográfico que despliega, las medidas que ha implementado y los logros que ha venido acumulando. En esta medida, la Subdirección Red Nacional de Información – SRNI, aporta desde sus competencias misionales herramientas y aplicativos para su más eficiente manejo y operación, es así como el presente manual busca exponer el manejo del visor geográfico de Sujetos Colectivos, consolidando toda la información de los sujetos de reparación colectiva incluidos en el RUV y el estado en el que se encuentra su ruta de reparación. Este visor contiene varias funcionalidades que permiten la búsqueda, consulta y descarga de la información referente al estado en el cual se encuentran dentro del plan integral de reparación colectiva (PIRC) a diferentes escalas geográficas.

Valga mencionar, que este manual de usuario está asociado al procedimiento de Difusión y Aprendizaje, el cual establece los mecanismos que permiten la coordinación al interior de la Subdirección Red Nacional de Información - SRNI para realizar los procesos de difusión y aprendizaje (socialización y capacitación) en el marco del plan operativo de Sistemas de Información, dirigido a las diferentes audiencias con las que se establece interlocución a nivel nacional y territorial.

 Unidad para las Víctimas	MANUAL DE USUARIO VISOR GEOGRÁFICO DE SUJETOS COLECTIVOS		Código:520,06,06-21
	GESTIÓN DE LA INFORMACIÓN		Versión:1
	DIFUSIÓN Y APRENDIZAJE		Fecha:01-08-2022
			Página 3 de 24

OBJETIVO

Dar a conocer el paso a paso de los componentes con los que cuenta el visor geográfico de Sujetos Colectivos y explicar la información que se muestra en la herramienta referente al estado de la ruta de reparación de los sujetos colectivos que se enmarca en los lineamientos de la construcción de los PIRC.

 Unidad para las Víctimas	MANUAL DE USUARIO VISOR GEOGRÁFICO DE SUJETOS COLECTIVOS	Código:520,06,06-21
	GESTIÓN DE LA INFORMACIÓN	Versión:1
	DIFUSIÓN Y APRENDIZAJE	Fecha:01-08-2022
		Página 4 de 24

DEFINICIONES

DIRECCIÓN TERRITORIAL(DT): Es la disposición de la estructura organizativa de la UARIV en el territorio colombiano que ejerce el liderazgo territorial en función de la implementación de la Ley de Víctimas y los Decretos Ley.

ESTADO PIRC: Se refiere a la fase en la que se encuentra el sujeto colectivo en la ruta de reparación que contiene los estados de identificación, alistamiento, diagnóstico o caracterización del daño, formulación, implementación y seguimiento.

ESTADOS RUV: Son estados del Registro Único de Víctimas: incluido, no incluido, en valoración y excluido (Decreto 1084 de 2015, artículo 2.2.2.3.13.).


GEORREFERENCIACIÓN: Es el proceso de escalado, rotación, traducción, corrección e inclinación de la información para que coincida con un tamaño y una posición particular en el espacio

MEDIDAS DE REPARACIÓN: La reparación colectiva busca el reconocimiento y dignificación de los sujetos de reparación colectiva, la recuperación psicosocial, la inclusión ciudadana, la reconstrucción del tejido social, la reconstrucción de confianza de la sociedad en el Estado en las zonas y territorios afectados por el conflicto armado, se comprenden las medidas de restitución, indemnización, rehabilitación, satisfacción y garantías de no repetición, en los componentes político, material y simbólico.

PLAN INTEGRAL DE REPARACIÓN COLECTIVA (PIRC): Un plan integral de reparación colectiva (PIRC), es un instrumento que define y programa la implementación de los mecanismos dirigidos a reparar los daños colectivos ocasionados en el marco del conflicto armado a los sujetos de reparación colectiva. El Plan integral de Reparación colectiva (PIRC) contiene los objetivos, productos, actividades, costos, indicadores y cronograma acordado con el SRC y que están asociados a las categorías de daño colectivo, es decir, a las afectaciones a los atributos del sujeto.

PDET: Los programas de desarrollo con enfoque territorial son instrumentos de planificación utilizados por el estado colombiano con el objetivo de estabilizar y transformar los territorios más afectados por la pobreza, la violencia y las economías ilícitas, además de su labor de fortalecer progresivamente la institucionalidad.

RED NACIONAL DE INFORMACIÓN PARA LA ATENCIÓN Y REPARACIÓN INTEGRAL A LAS VÍCTIMAS: La Red Nacional de Información para la Atención y Reparación a las Víctimas –RNI- es el instrumento que garantizará al Sistema Nacional de Atención y Reparación a las Víctimas –SNARIV- una rápida y eficaz información nacional y regional y permitirá la identificación y el diagnóstico de las circunstancias que ocasionaron y ocasionan el daño a las víctimas.

 Unidad para las Víctimas	MANUAL DE USUARIO VISOR GEOGRÁFICO DE SUJETOS COLECTIVOS	Código:520,06,06-21
	GESTIÓN DE LA INFORMACIÓN	Versión:1
	DIFUSIÓN Y APRENDIZAJE	Fecha:01-08-2022
		Página 5 de 24


REGISTRO ÚNICO DE VÍCTIMAS - RUV: Es una herramienta técnica, que busca identificar a la población víctima y sus características y tiene como finalidad mantener información actualizada de la población atendida y realizar el seguimiento de los servicios que el Estado presta a la población afectada por la violencia.

SISTEMA DE INFORMACIÓN GEOGRÁFICA (GIS): Es la integración de software, hardware, datos geográficos y usuarios para el análisis, almacenamiento y despliegue de información geográfica que facilite la resolución de problemas de planificación y gestión.

SUJETO DE REPARACIÓN COLECTIVA(SRC): Los Sujetos de Reparación Colectiva son aquellos colectivos que han sufrido daños colectivos, en términos del artículo 3 y específicamente el artículo 151 de la Ley 1448 de 2011; el artículo 152 de la Ley 1448 de 2011; asimismo, el Decreto 1084 de 2015 en el artículo 2.2.7.8.2, reconoce la existencia de tres tipos de sujetos colectivos susceptibles de ser reparados colectivamente: comunidades (étnicas y no étnicas), grupos y organizaciones (sociales, sindicales o políticas), por lo cual para fines del registro de estos sujetos, es necesario identificar y analizar los daños colectivos a partir de la afectación de sus atributos como consecuencia de hechos victimizantes ocurridos con ocasión al conflicto armado interno.

VÍCTIMA: Se consideran víctimas, para los efectos de esta ley, aquellas personas que individual o colectivamente hayan sufrido un daño por hechos ocurridos a partir del 1º de enero de 1985, como consecuencia de infracciones al Derecho Internacional Humanitario o de violaciones graves y manifiestas a las normas internacionales de Derechos Humanos, ocurridas con ocasión del conflicto armado interno. También son víctimas el cónyuge, compañero o compañera permanente, parejas del mismo sexo y familiar en primer grado de consanguinidad, primero civil de la víctima directa, cuando a esta se le hubiere dado muerte o estuviere desaparecida. A falta de estas, lo serán los que se encuentren en el segundo grado de consanguinidad ascendente. De la misma forma, se consideran víctimas las personas que hayan sufrido un daño al intervenir para asistir a la víctima en peligro o para prevenir la victimización. La condición de víctima se adquiere con independencia de que se individualice, aprehenda, procese o condene al autor de la conducta punible y de la relación familiar que pueda existir entre el autor y la víctima (artículo 3, Ley 1448 de 2011).

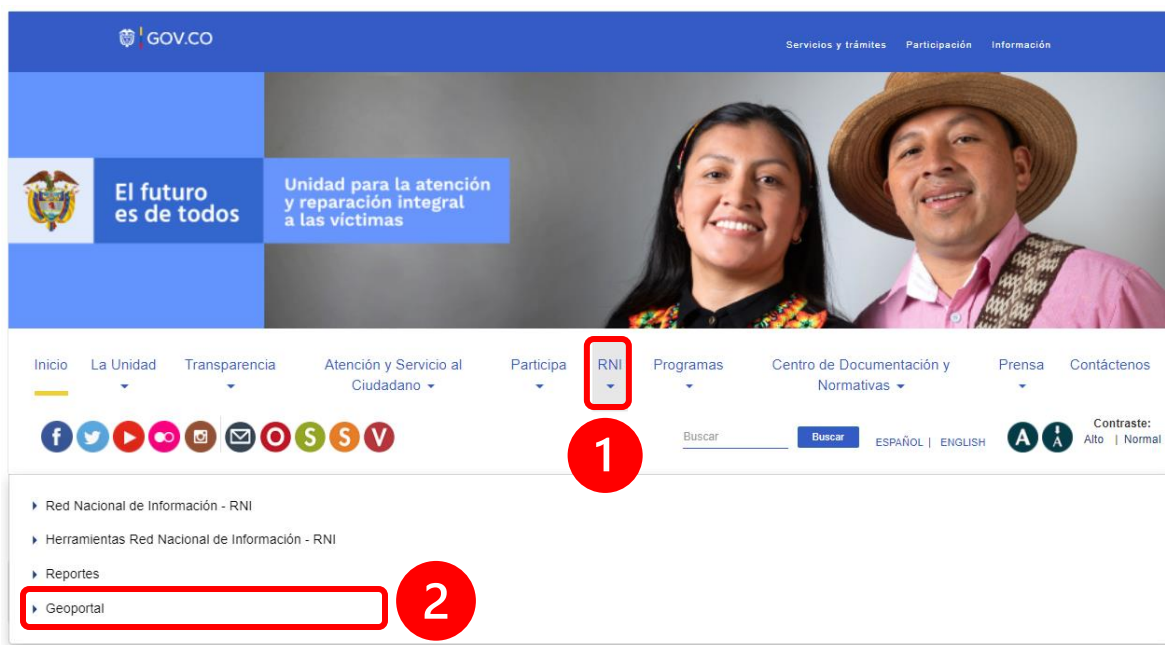
VISOR GEOGRÁFICO: Permite la visualización de datos consolidados en bases de datos geográficos coordinados por la Red Nacional de Información, que guardan relación espacial para la generación de mapas, consultas temáticas, entre otros beneficios.

 Unidad para las Víctimas	MANUAL DE USUARIO VISOR GEOGRÁFICO DE SUJETOS COLECTIVOS	Código:520,06,06-21
	GESTIÓN DE LA INFORMACIÓN	Versión:1
	DIFUSIÓN Y APRENDIZAJE	Fecha:01-08-2022
		Página 6 de 24


DESARROLLO


1. ACCESO A LA HERRAMIENTA

El Visor Geográfico de Sujetos Colectivos, se creó con el fin de permitir al usuario la consulta e interacción con la información de los sujetos colectivos incluidos en el RUV que han iniciado su ruta de reparación integral. Para ingresar a la herramienta nos dirigimos a la página oficial de la Unidad para la atención y reparación integral de las víctimas <https://www.unidadvictimas.gov.co/> , ubicamos la pestaña de **RNI** e ingresamos al **Geoportal**.



Una vez allí, ubicamos la categoría de Visores, y desplegamos la pestaña de Sujetos

Colectivos; en el visor identificado con el siguiente icono  accedemos a la herramienta de sujetos colectivos.

 Unidad para las Víctimas	MANUAL DE USUARIO VISOR GEOGRÁFICO DE SUJETOS COLECTIVOS		Código:520,06,06-21
	GESTIÓN DE LA INFORMACIÓN		Versión:1
	DIFUSIÓN Y APRENDIZAJE		Fecha:01-08-2022
			Página 7 de 24

Visores

Visor Geográfico de Víctimas

Índice del Riesgo de Victimización

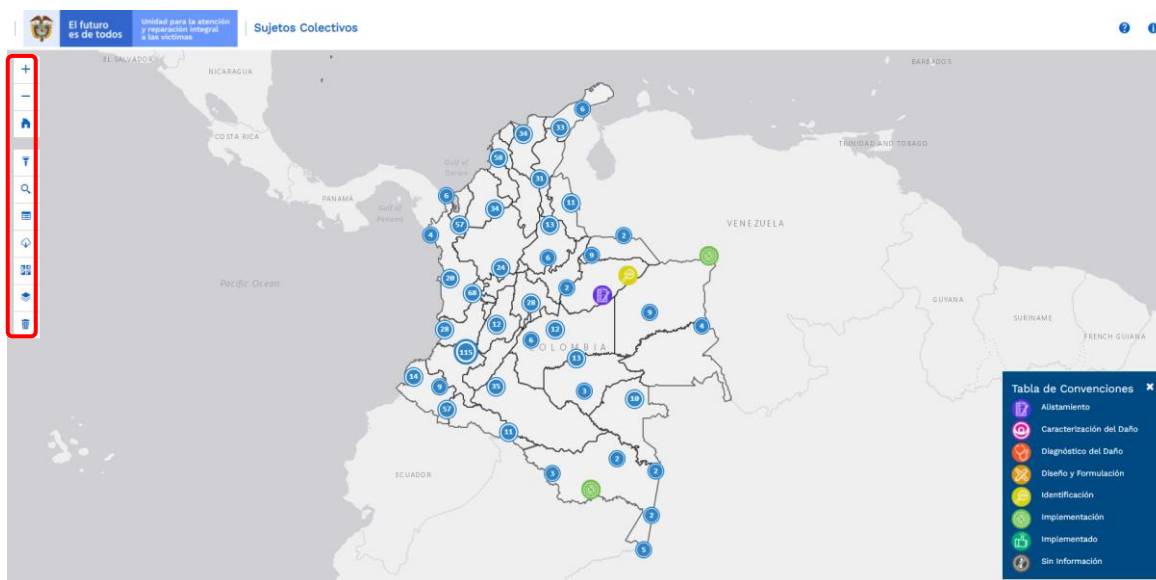
Connacionales

Sujetos Colectivos

Permite la localización geográfica de los sujetos de reparación colectiva para identificar de manera precisa a las comunidades, grupos sociales, políticos y demás organizaciones.

[Ir al visor](#)


El visor cuenta con diferentes funcionalidades que se describen a continuación:

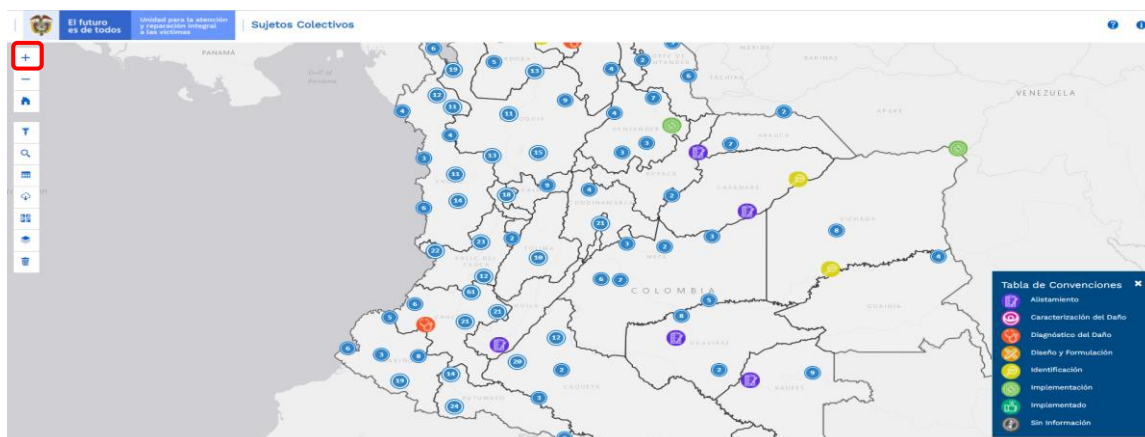


1.1 ACERCAR

Esta funcionalidad está representada por el ícono (más)



 Unidad para las Víctimas	MANUAL DE USUARIO VISOR GEOGRÁFICO DE SUJETOS COLECTIVOS		Código:520,06,06-21
	GESTIÓN DE LA INFORMACIÓN		Versión:1
	DIFUSIÓN Y APRENDIZAJE		Fecha:01-08-2022
			Página 8 de 24

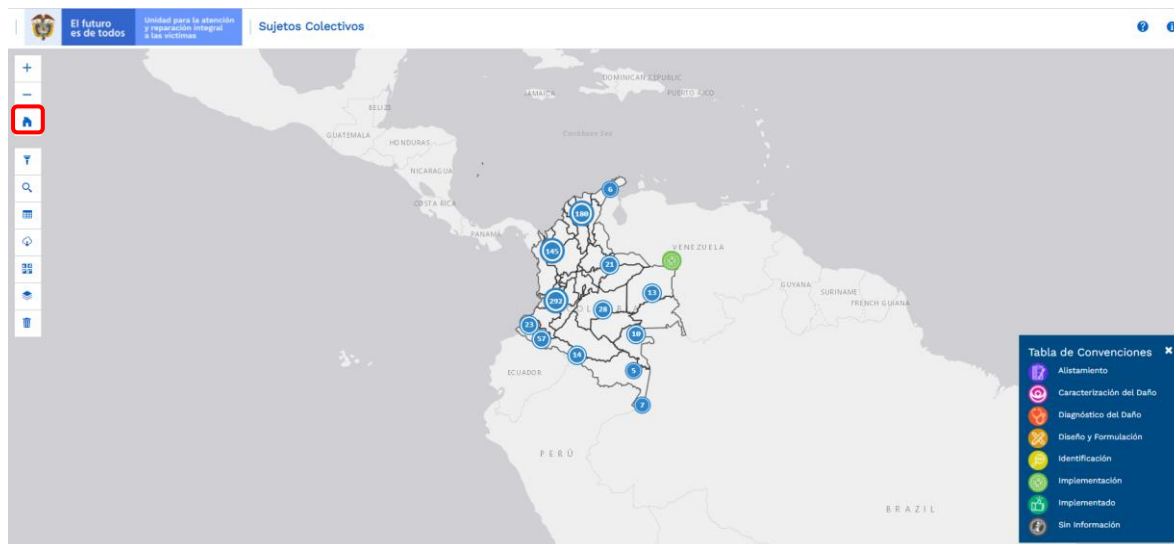


Esta funcionalidad se activa al dar clic sobre el ícono, y permite realizar un acercamiento al mapa o vista actual, desde el centro de la pantalla. Cada clic permite un nuevo acercamiento.


Nota: Es de aclarar que mediante la rueda de desplazamiento del ratón (*scroll wheel*), también es posible realizar acercamiento al mapa con base en el lugar en el que se encuentra ubicado el puntero.

1.2 ALEJAR

Esta funcionalidad está representada por el ícono (Menos)



Esta funcionalidad permite, a través de ejecutar clic sobre el ícono, realizar un alejamiento al mapa o vista actual, desde el centro de la pantalla. Cada clic permite un nuevo alejamiento.

 Unidad para las Víctimas	MANUAL DE USUARIO VISOR GEOGRÁFICO DE SUJETOS COLECTIVOS		Código:520,06,06-21
	GESTIÓN DE LA INFORMACIÓN		Versión:1
	DIFUSIÓN Y APRENDIZAJE		Fecha:01-08-2022
			Página 9 de 24

Nota: Es de aclarar que mediante la rueda de desplazamiento del ratón (*scroll wheel*), también es posible realizar alejamiento al mapa con base en el lugar en el que se encuentra ubicado el puntero.

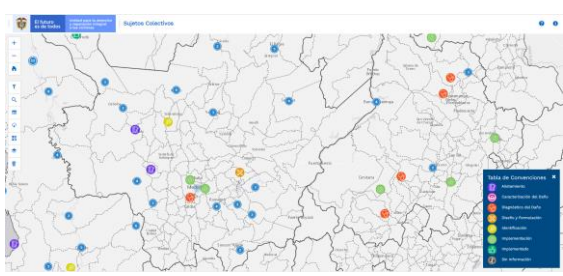

1.3 VISTA INICIAL




Esta funcionalidad está representada por el ícono



Esta opción permite restaurar la vista del mapa a su escala original, independientemente del aumento o reducción que se haya realizado previamente, resulta útil para restaurar la vista inicial y visualizar la información disponible en el mapa.


Vista de acercamiento a un elemento	Vista luego de aplicar la funcionalidad
	

 Unidad para las Víctimas	MANUAL DE USUARIO VISOR GEOGRÁFICO DE SUJETOS COLECTIVOS		Código:520,06,06-21
	GESTIÓN DE LA INFORMACIÓN		Versión:1
	DIFUSIÓN Y APRENDIZAJE		Fecha:01-08-2022
			Página 10 de 24

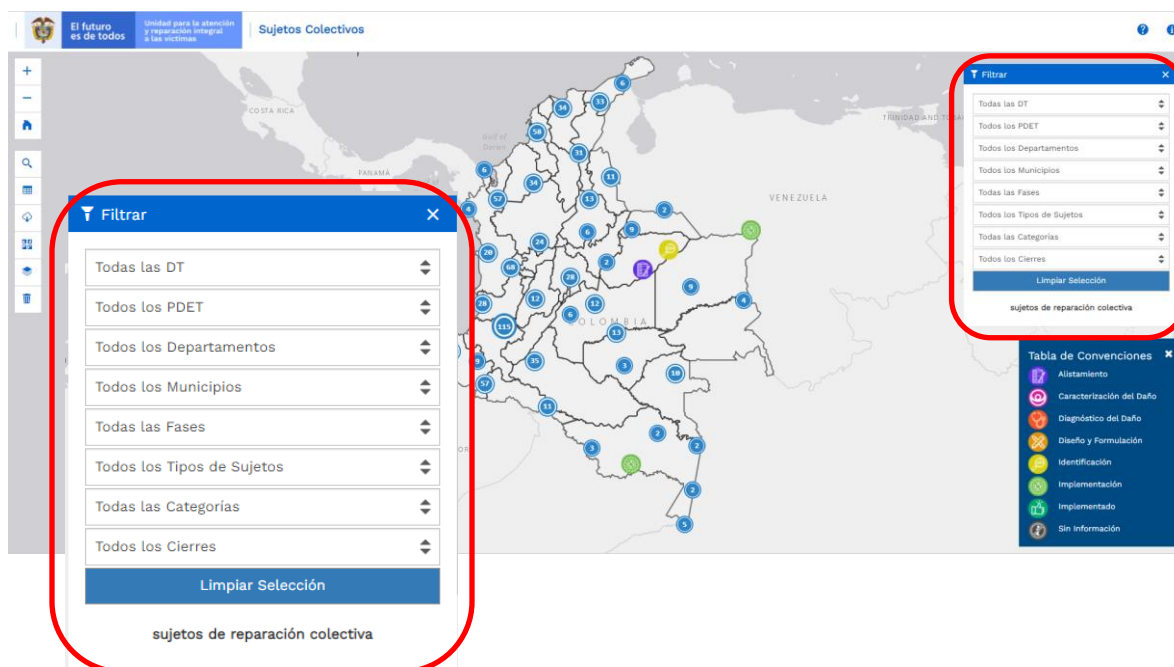
2. REALIZAR FILTROS

2.1 FILTRAR DATOS




Esta funcionalidad está representada por el ícono  y permite al usuario realizar filtros a la información, para visualizar en la herramienta el contenido que sea de su interés particular.

Al dar clic sobre dicha funcionalidad, se despliega la siguiente ventana.



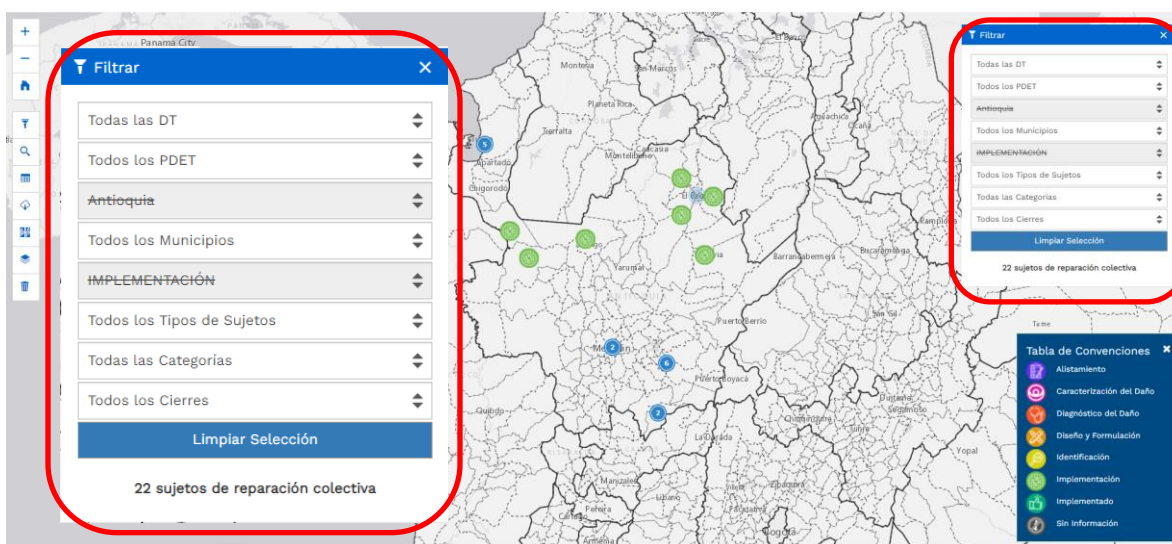
En esta ventana emergente, el usuario podrá encontrar información relacionada con los atributos disponibles para realizar filtros en la herramienta Sujetos Colectivos, realizando filtros en los siguientes niveles:

- DT de la UARIV
- PDET
- Departamentos
- Municipios
- Fases de reparación
- Tipos de Sujetos
- Categorías de los Sujetos
- Cierres

 Unidad para las Víctimas	MANUAL DE USUARIO VISOR GEOGRÁFICO DE SUJETOS COLECTIVOS		Código:520,06,06-21
	GESTIÓN DE LA INFORMACIÓN		Versión:1
	DIFUSIÓN Y APRENDIZAJE		Fecha:01-08-2022
			Página 11 de 24

Esta funcionalidad permite la búsqueda de elementos específicos o relacionados al interés del usuario, aplicando los filtros de consulta, los cuales muestran los datos disponibles de sujetos colectivos incluidos en el RUV.

A modo de ejemplo, si se definen los filtros de Antioquia como departamento y el estado de implementación, se visualizarán los 22 sujetos de reparación colectiva que se encuentran en estado de implementación de la ruta de reparación integral en el Departamento de Antioquia, este número también lo describe en la ventana del filtro.



Por medio del botón **Limpiar selección**  aparecen de nuevo todos los datos disponibles y se tiene la opción de una nueva búsqueda.



Unidad para
las Víctimas

MANUAL DE USUARIO VISOR GEOGRÁFICO DE SUJETOS COLECTIVOS

Código:520,06,06-21

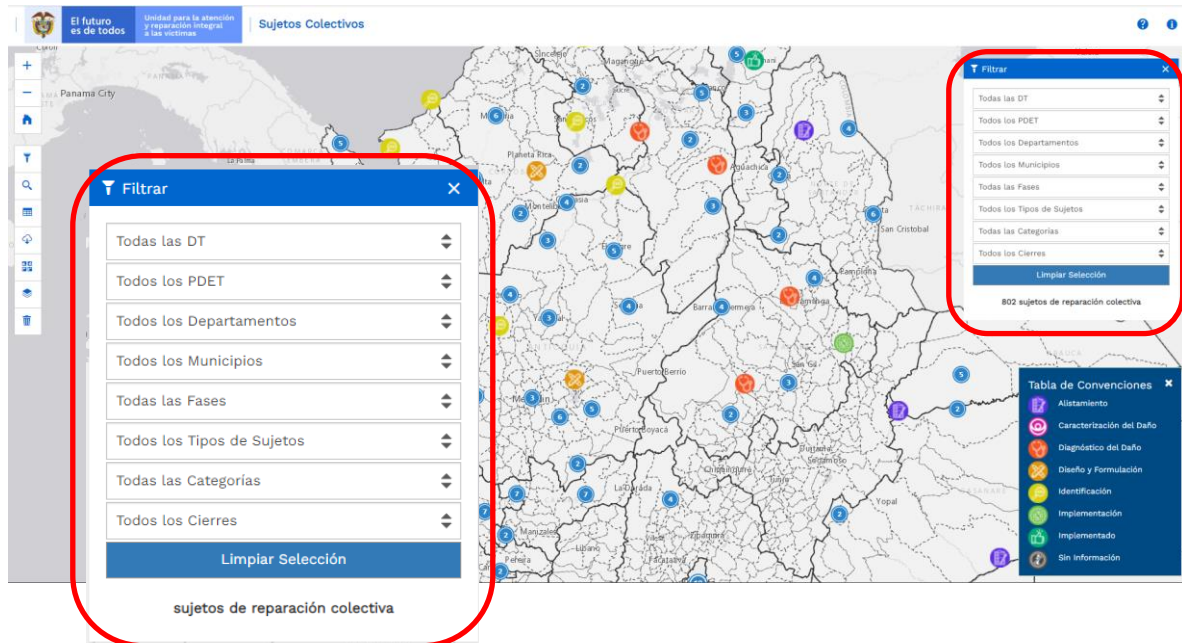
GESTIÓN DE LA INFORMACIÓN

Versión:1

DIFUSIÓN Y APRENDIZAJE


Fecha:01-08-2022

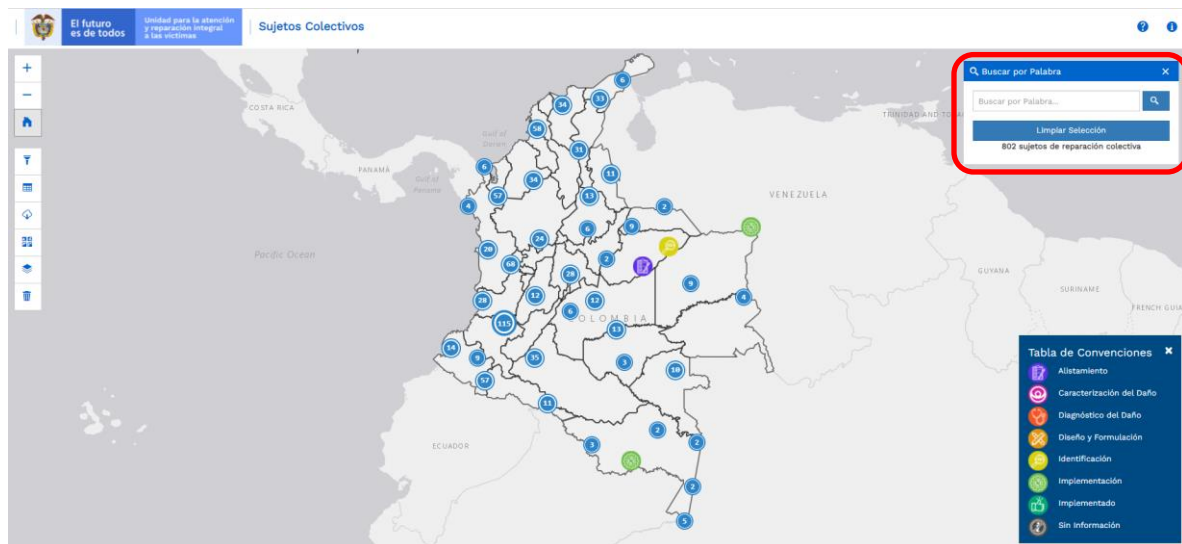
Página **12** de **24**




2.2 BUSCAR POR PALABRA

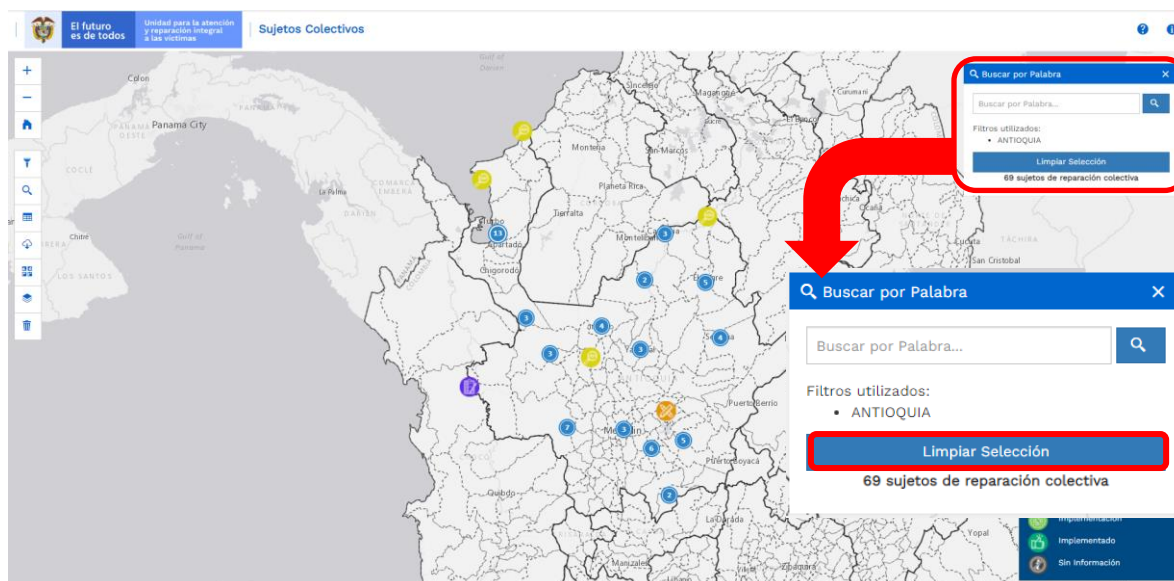


Esta funcionalidad está representada por el ícono  , permite realizar la búsqueda por palabra, filtrando la información de acuerdo con el requerimiento del usuario.




En el ejemplo, se coloca la palabra "Antioquia" y realiza la selección con el filtro, en la ventana indica 69 sujetos de reparación colectiva. Para realizar una nueva búsqueda dar clic en limpiar selección.

 Unidad para las Víctimas	MANUAL DE USUARIO VISOR GEOGRÁFICO DE SUJETOS COLECTIVOS		Código:520,06,06-21
	GESTIÓN DE LA INFORMACIÓN		Versión:1
	DIFUSIÓN Y APRENDIZAJE		Fecha:01-08-2022
			Página 13 de 24



3. LIMPIAR SELECCIÓN ACTUAL




Por medio de este botón  , el usuario limpia los elementos seleccionados o filtrados del mapa, y regresa a la vista inicial del mapa.


Vista de filtro de Elementos	Vista luego de aplicar Limpiar
	

4. VISUALIZAR TABLA DE ATRIBUTOS

4.1 VER TABLA DE ATRIBUTOS

 Unidad para las Víctimas	MANUAL DE USUARIO VISOR GEOGRÁFICO DE SUJETOS COLECTIVOS		Código:520,06,06-21
	GESTIÓN DE LA INFORMACIÓN		Versión:1
	DIFUSIÓN Y APRENDIZAJE		Fecha:01-08-2022
			Página 14 de 24



Esta funcionalidad está representada por el ícono , y permite visualizar la tabla de atributos con la totalidad de la información de la herramienta, mostrando en los registros el lugar, nombre y descripción del sujeto de reparación colectiva. Esta función también puede articularse con la opción de búsqueda o filtro según la consulta que realice el usuario, de modo que pueda ajustar sus resultados a los elementos visibles en la pantalla.

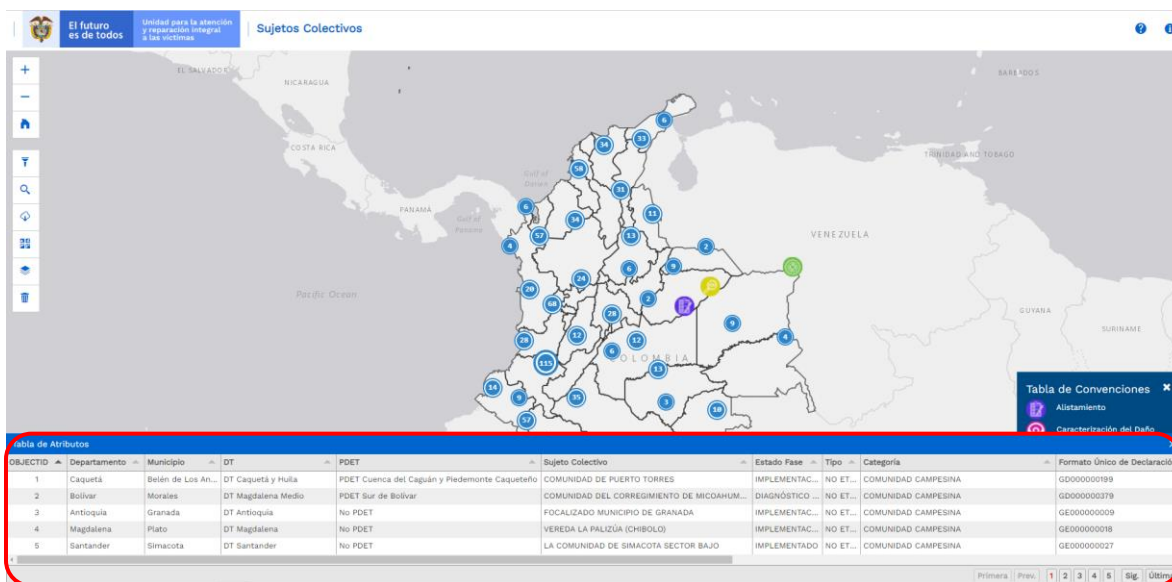



Tabla de Atributos

SUBJECTID	Departamento	Municipio	DT	PDET	Sujeto Colectivo	Estado Fase	Tipo	Categoría	Formato Único de Declaración
1	Cauquetá	Belén de Los Andes	DT Cauquetá y Huila	PDET Cuenca del Caguán y Piedemonte Cauqueto	COMUNIDAD DE PUERTO TORRES	IMPLEMENTAC...	NO ET...	COMUNIDAD CAMPESINA	GD000000199
2	Bolívar	Morales	DT Magdalena Medio	PDET Sur de Bolívar	COMUNIDAD DEL CORREJIMIENTO DE MICOMAHUM...	DIAGNÓSTICO...	NO ET...	COMUNIDAD CAMPESINA	GD000000379
3	Antioquia	Granada	DT Antioquia	No PDET	FOCALIZADO MUNICIPIO DE GRANADA	IMPLEMENTAC...	NO ET...	COMUNIDAD CAMPESINA	GE000000009
4	Magdalena	Plato	DT Magdalena	No PDET	VEREDA LA PALIZÚA (CHIBOLO)	IMPLEMENTAC...	NO ET...	COMUNIDAD CAMPESINA	GE000000018
5	Santander	Simacota	DT Santander	No PDET	LA COMUNIDAD DE SIMACOTA SECTOR BAJO	IMPLEMENTADO	NO ET...	COMUNIDAD CAMPESINA	GE000000027

4.2 DESCARGAR TABLA DE ATRIBUTOS



Esta funcionalidad está representada por el ícono , y permite descargar la información de la tabla de atributos en un archivo formato Excel.



Unidad para
las Víctimas

MANUAL DE USUARIO VISOR GEOGRÁFICO DE SUJETOS COLECTIVOS

Código:520,06,06-21

GESTIÓN DE LA INFORMACIÓN

Versión:1

DIFUSIÓN Y APRENDIZAJE


Fecha:01-08-2022

Página 15 de 24

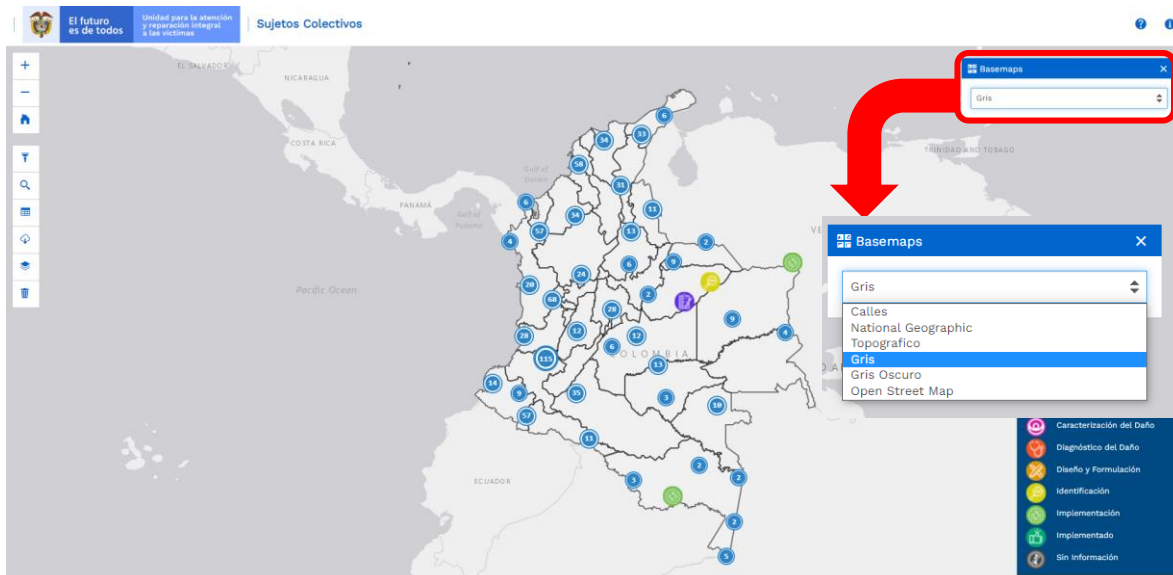
OBJETO																										
1	OBJETO	Departament	Municipio	DT	POET	Sujeto Colect Estado Fase	Tipo	Categoría	Formato Unic Estado RUV	Fecha Notific	Porcentaje A	Tipo Cierre P	Fecha Cierre	Estado Medici	Valor Indemnizaci	ETN										
2	802 Tolima	Ortega	DT Centro	No POET	RESGUARDO IDENTIFICACI/ETNICO	COMUNIDAD HM00000141 INCLUIDO				No Aplica	No Aplica	No Aplica														
3	801 Meta	Magripán	DT Meta y Lli	POET Macara	ASENTAMIENT IDENTIFICACI/ETNICO	COMUNIDAD HM00000140 INCLUIDO				No Aplica	No Aplica	No Aplica														
4	800 Putumayo	Puerto Leguí	DT Putumayo	POET Putuma	PUEBLO INDI IDENTIFICACI/ETNICO	COMUNIDAD HM00000133 INCLUIDO				No Aplica	No Aplica	No Aplica														
5	799 Caquetá	Páez	DT Caquetá	POET Cuenca	RESGUARDO IDENTIFICACI/ETNICO	COMUNIDAD HM00000124 INCLUIDO				No Aplica	No Aplica	No Aplica														
6	798 Cauca	Páez	DT Cauca	No POET	RESGUARDO ALISTAMIENT/ETNICO	COMUNIDAD HM00000123 INCLUIDO				No Aplica	No Aplica	No Aplica														
7	797 Amazonas	Tarapacá	DT Meta y Lli	No POET	LA COMUNIC IMPLEMENT/ETNICO	COMUNIDAD HM00000118 INCLUIDO				20.0%	No Aplica	No Aplica														
8	796 Caquetá	Solano	DT Caquetá	POET Cuenca	COMUNIDAD IMPLEMENT/ETNICO	COMUNIDAD HM00000113 INCLUIDO				20.0%	No Aplica	No Aplica														
9	795 Putumayo	Puerto Leguí	DT Putumayo	POET Putuma	RESGUARDO IDENTIFICACI/ETNICO	COMUNIDAD HM00000116 INCLUIDO				No Aplica	No Aplica	No Aplica														
10	794 Antioquia	Mutató	DT Urabá	POET Urabá	RESGUARDO IDENTIFICACI/ETNICO	COMUNIDAD HM00000108 INCLUIDO				No Aplica	No Aplica	No Aplica														
11	793 Putumayo	San Miguel	DT Putumayo	POET Putuma	RESGUARDO DISEÑO Y FO ETNICO	COMUNIDAD HM00000104 INCLUIDO				No Aplica	No Aplica	No Aplica														
12	792 Tolima	Ataco	DT Centro	POET Sur del	PUEBLO PUA/ CARACTERIZ/ETNICO	COMUNIDAD HM00000103 INCLUIDO				No Aplica	No Aplica	No Aplica														
13	791 Caldas	San José	DT Eje Cafete	No POET	RESGUARDO IDENTIFICACI/ETNICO	COMUNIDAD HM00000101 INCLUIDO				No Aplica	No Aplica	No Aplica														
14	790 Putumayo	Puerto Leguí	DT Putumayo	POET Putuma	CABILDO INC/ CARACTERIZ/ETNICO	COMUNIDAD HM00000100 INCLUIDO				No Aplica	No Aplica	No Aplica														
15	789 Caquetá	Millán	DT Caquetá	POET Cuenca	RESGUARDO IDENTIFICACI/ETNICO	COMUNIDAD HM00000099 INCLUIDO				No Aplica	No Aplica	No Aplica														
16	788 Chocó	Juradó	DT Chocó	No POET	CONSEJO CO IDENTIFICACI/ETNICO	COMUNIDAD HM00000098 INCLUIDO				No Aplica	No Aplica	No Aplica														
17	787 Chocó	Bojayá	DT Chocó	No POET	COMUNIDAD IMPLEMENT/ETNICO	COMUNIDAD HM00000082 INCLUIDO				29.0%	No Aplica	No Aplica														
18	786 Bolívar	Barranco de	DT Bolívar y	No POET	COMUNIDAD ALISTAMIENT/ETNICO	COMUNIDAD HM00000081 INCLUIDO				No Aplica	No Aplica	No Aplica														
19	785 Chocó	Acarandí	DT Urabá	POET Chocó	RESGUARDO IMPLEMENT/ETNICO	COMUNIDAD HM00000077 INCLUIDO				52.3%	No Aplica	No Aplica														
20	784 Valle Del	Cas Trujillo	DT Valle	No POET	RESGUARDO IDENTIFICACI/ETNICO	COMUNIDAD HM00000066 INCLUIDO				No Aplica	No Aplica	No Aplica														
21	783 Chocó	Medio San Ju	DT Chocó	POET Chocó	COMUNIDAD IDENTIFICACI/ETNICO	COMUNIDAD HM00000054 INCLUIDO				No Aplica	No Aplica	No Aplica														
22	782 Chocó	Medio Baudó	DT Chocó	No POET	RESGUARDO CARACTERIZ/ETNICO	COMUNIDAD HM00000053 INCLUIDO				No Aplica	No Aplica	No Aplica														
23	781 La Guajira	San Juan del	DT Cesar y G	POET Sierra	CONSEJO CO IDENTIFICACI/ETNICO	COMUNIDAD HM00000052 INCLUIDO				No Aplica	No Aplica	No Aplica														
24	780 La Guajira	Riohacha	DT Cesar y G	No POET	PUEBLO VW/ CARACTERIZ/ETNICO	COMUNIDAD HM00000051 INCLUIDO				No Aplica	No Aplica	No Aplica														
25	779 Cauca	Sulzer	DT Cauca	POET Alto Pa	CONSEJO CO DISEÑO Y FO ETNICO	COMUNIDAD HM00000048 INCLUIDO				No Aplica	No Aplica	No Aplica														
26	778 Valle Del	Cas Buenaventur	DT Valle	POET Pacifico	COMUNIDAD CARACTERIZ/ETNICO	COMUNIDAD HM00000036 INCLUIDO				No Aplica	No Aplica	No Aplica														
27	777 Valle Del	Cas Buenaventur	DT Valle	POET Pacifico	CONSEJO CO CARACTERIZ/ETNICO	COMUNIDAD HM00000035 INCLUIDO				No Aplica	No Aplica	No Aplica														

5. CAMBIAR BASEMAP







Esta funcionalidad está representada por el ícono  y permite al usuario elegir un mapa general con una representación determinada que se usa a modo de fondo y sobre el cual se visualizan los datos del visor de sujetos colectivos, la opción buscar brindar un contexto geográfico para los datos a consultar, además de darle la posibilidad al usuario de escoger la visualización que le parezca más adecuada.


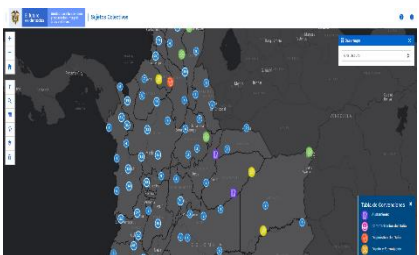
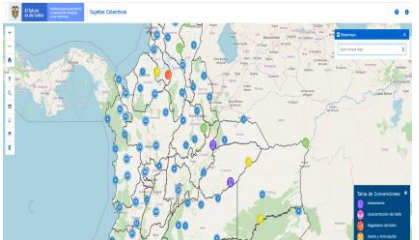
Por defecto el visor Geográfico de Sujetos Colectivos cuenta con el mapa base denominado gris.



El visor cuenta con un total de 6 opciones de mapas bases que se describen a continuación:

Mapa base	Vista Campo	Función
Calles		Presenta datos a nivel de carretera para el mundo, incluye autopistas, carreteras principales, carreteras secundarias, indicadores de flecha unidireccionales, ferrocarriles, características del agua, límites administrativos, ciudades, parques y puntos de referencia superpuestos en imágenes de relieve sombreadas para un contexto adicional
National Geographic		Este mapa de referencia incluye límites administrativos, ciudades, áreas protegidas, carreteras, ferrocarriles, características del agua, edificios y puntos de referencia, superpuestos en relieve sombreado e imágenes de cobertura del suelo para un contexto adicional.
Topográfico		Este mapa está diseñado para ser utilizado como un mapa base por profesionales de SIG y como un mapa de referencia por cualquier persona. El mapa incluye límites administrativos, ciudades, características del agua, características fisiográficas, parques, puntos de referencia, carreteras, ferrocarriles y aeropuertos superpuestos en la cobertura del suelo e imágenes de relieve sombreadas para un contexto adicional.
Gris		Este mapa web llama la atención sobre el contenido temático al proporcionar un fondo claro y neutro con colores, etiquetas y funciones mínimos. Solo se representa la información clave para proporcionar un contexto

 Unidad para las Víctimas	MANUAL DE USUARIO VISOR GEOGRÁFICO DE SUJETOS COLECTIVOS		Código:520,06,06-21
	GESTIÓN DE LA INFORMACIÓN		Versión:1
	DIFUSIÓN Y APRENDIZAJE		Fecha:01-08-2022
			Página 17 de 24

Mapa base	Vista Campo	Función
		geográfico, lo que permite que los datos representados por el usuario lleguen a primer plano.
Gris oscuro		Este mapa web llama la atención sobre el contenido temático al proporcionar un fondo oscuro y neutro con colores, etiquetas y funciones mínimos. Solo se representa la información clave para proporcionar un contexto geográfico, lo que permite que los datos representados por el usuario lleguen a primer plano.
Open Map Street		Esta capa de mosaico vectorial proporciona un mapa base detallado para el mundo simbolizado con un estilo de mapa de navegación personalizado que está diseñado para usarse durante el día en dispositivos móviles. Incluye carreteras, carreteras principales, carreteras secundarias, ferrocarriles, fuentes de agua, ciudades, parques, puntos de referencia, huellas de edificios y límites administrativos.

Ejemplo de Basemap "National Geographic".

Este mapa de referencia incluye límites administrativos, ciudades, áreas protegidas, carreteras, carreteras, ferrocarriles, características del agua, edificios y puntos de referencia, superpuestos en relieve sombreado e imágenes de cobertura del suelo para un contexto adicional.



Unidad para
las Víctimas

MANUAL DE USUARIO VISOR GEOGRÁFICO DE SUJETOS COLECTIVOS

Código:520,06,06-21

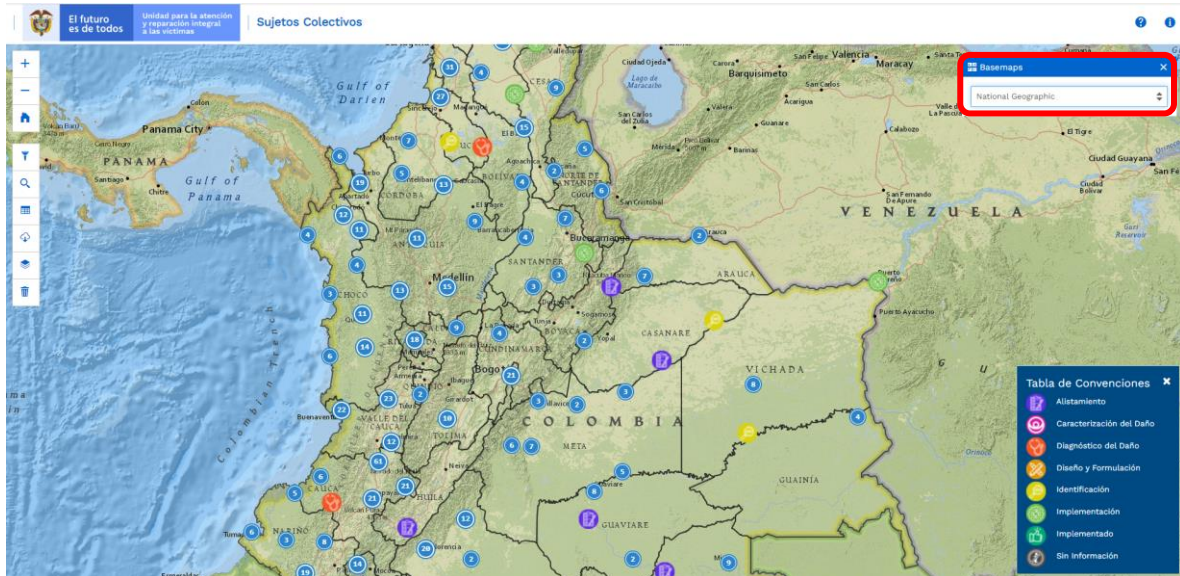
GESTIÓN DE LA INFORMACIÓN

Versión:1


DIFUSIÓN Y APRENDIZAJE

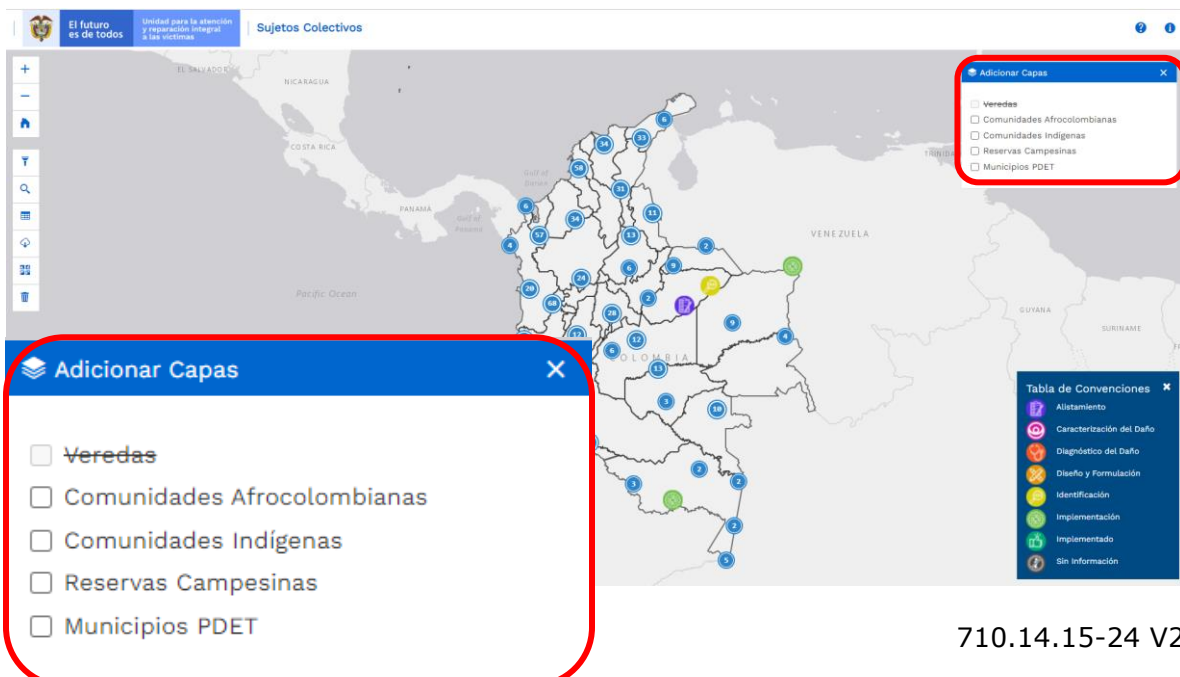
Fecha:01-08-2022

Página **18** de **24**




6. ADICIONAR CAPAS

Esta funcionalidad está representada por el ícono  y permite al usuario cargar capas externas a la de sujetos colectivos con el fin de visualizarlas en el mapa, las siguientes capas se pueden prender y apagar (visualizar y ocultar): Comunidades Afrocolombianas, Comunidades Indígenas, Reservas Campesinas, Municipios PDET. Al seleccionar una o varias de las comunidades se muestra la información de esta elección en el mapa por capas.



710.14.15-24 V2


 Unidad para las Víctimas	MANUAL DE USUARIO VISOR GEOGRÁFICO DE SUJETOS COLECTIVOS		Código:520,06,06-21
	GESTIÓN DE LA INFORMACIÓN		Versión:1
	DIFUSIÓN Y APRENDIZAJE		Fecha:01-08-2022
			Página 19 de 24

Al seleccionar una o varias de las opciones de la ventana emergente, se visualiza información de la ubicación de las comunidades allí mencionadas por medio de capas. Al dar clic en los cuadros de selección se indica la información en el mapa, al dar nuevamente clic se cancela la selección.



7. TABLA DE CONVENCIONES

Las convenciones que se muestran al momento de ingresar al visor de sujetos colectivos hacen referencia directa a los estados o etapas de la ruta de reparación en la cual se ubican cada uno de ellos; estos estados o etapas señalan en que punto de la ruta se encuentran los sujetos colectivos y como progresan en cuanto a la formulación y diseño en concreto del PIRC.

 Unidad para las Víctimas	MANUAL DE USUARIO VISOR GEOGRÁFICO DE SUJETOS COLECTIVOS		Código:520,06,06-21
	GESTIÓN DE LA INFORMACIÓN		Versión:1
	DIFUSIÓN Y APRENDIZAJE		Fecha:01-08-2022
			Página 20 de 24



8. VISUALIZAR LOS SUJETOS COLECTIVOS QUE CUENTAN CON UN PIRC

El visor de Sujetos Colectivos cuenta con la ubicación de las diferentes comunidades urbanas o rurales, organizaciones, grupos, comunidades y pueblos étnicos organizados de forma numérica y diferenciados por medio de convenciones específicas, al dar clic sobre los números en color azul, se despliega información agregada de cada uno de los programas integrales de reparación colectiva que se ubican en ese lugar.



Unidad para
las Víctimas

MANUAL DE USUARIO VISOR GEOGRÁFICO DE SUJETOS COLECTIVOS

Código:520,06,06-21

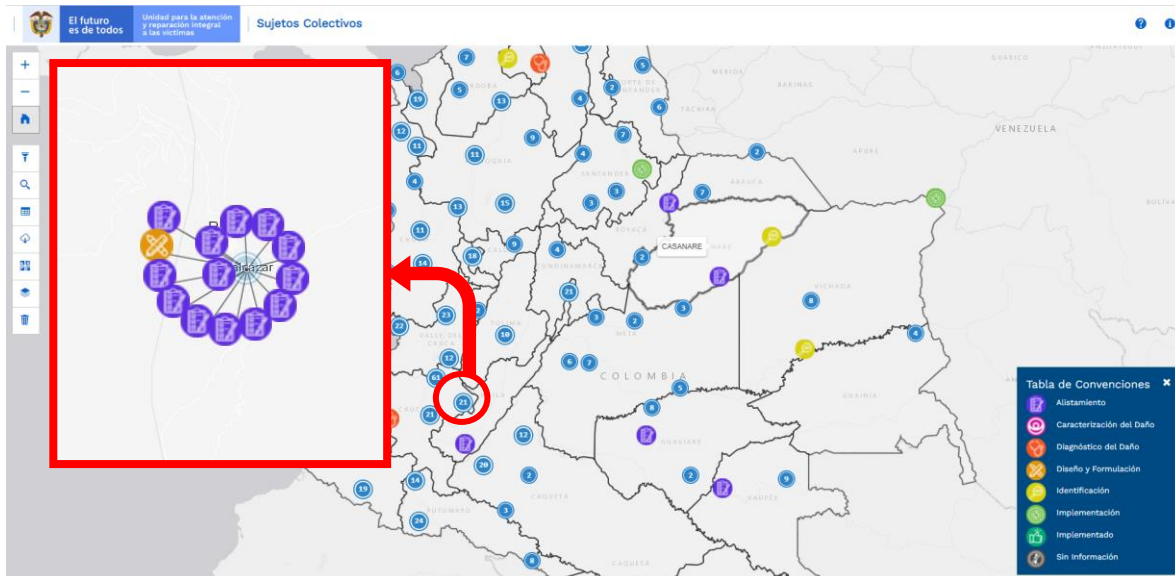
GESTIÓN DE LA INFORMACIÓN

Versión:1

DIFUSIÓN Y APRENDIZAJE

Fecha:01-08-2022

Página **21** de **24**



Al dar clic en la convención que se encuentra en el mapa, se despliega una ventana emergente (popup) indicando la descripción del PIRC con el que cuenta el sujeto colectivo que se ubica en dicho lugar; esta opción se despliega visualizando la información de ubicación, estado, tipo de sujeto colectivo, categoría asociada, la declaración vinculada, su inclusión en el RUV, el porcentaje de avance, el estado de la medida de reparación, el tipo y cierre del PIRC.

COMUNIDAD INDIGENA DEL RESGUARDO PISKWE THA FXJW


Ubicación (Dpto, Mpio)	Cauca, Páez
PDET	No PDET
Estado	DISEÑO Y FORMULACIÓN
Tipo	ETNICO
Categoría	COMUNIDAD INDÍGENA (DECRETO 4633 DE 2011)
Formato Único de Declaración	HF000000224
Estado RUV	INCLUIDO
Porcentaje Avance PIRC	No Aplica
Tipo Cierre PIRC	No Aplica
Fecha Cierre PIRC	No Aplica
Estado Medida de Rehabilitación	Acompañamiento Psicosocial

Cerrar

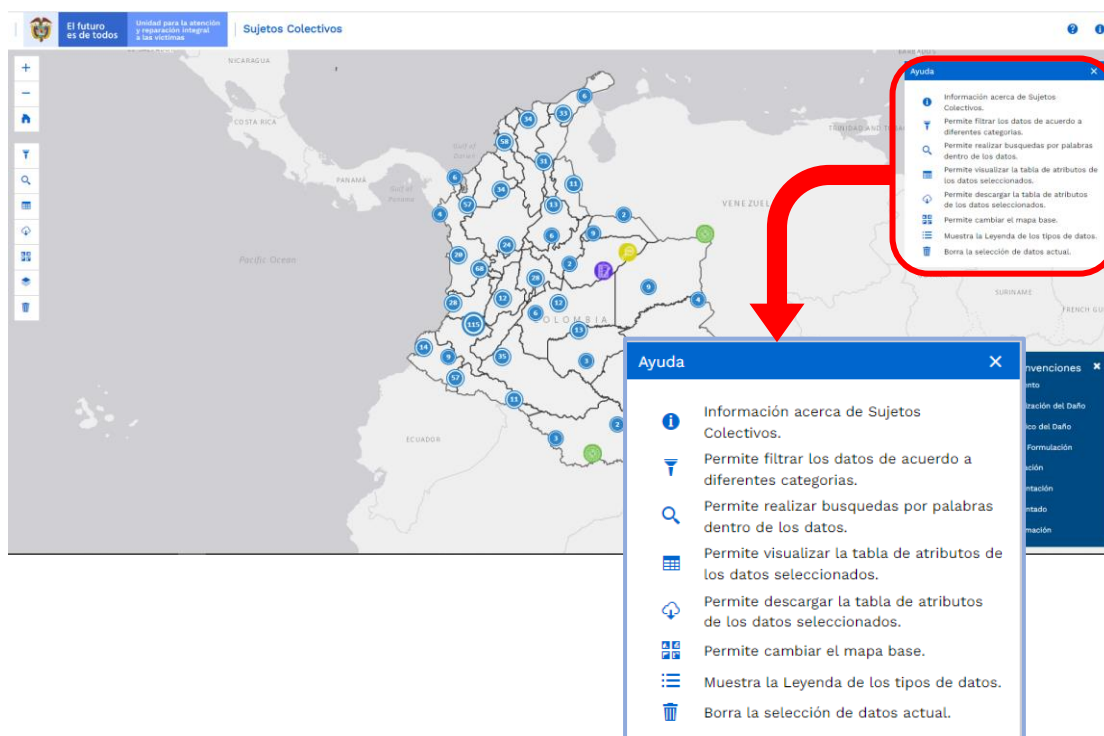
9. AYUDA




710.14.15-24 V2


 Unidad para las Víctimas	MANUAL DE USUARIO VISOR GEOGRÁFICO DE SUJETOS COLECTIVOS		Código:520,06,06-21
	GESTIÓN DE LA INFORMACIÓN		Versión:1
	DIFUSIÓN Y APRENDIZAJE		Fecha:01-08-2022
			Página 22 de 24

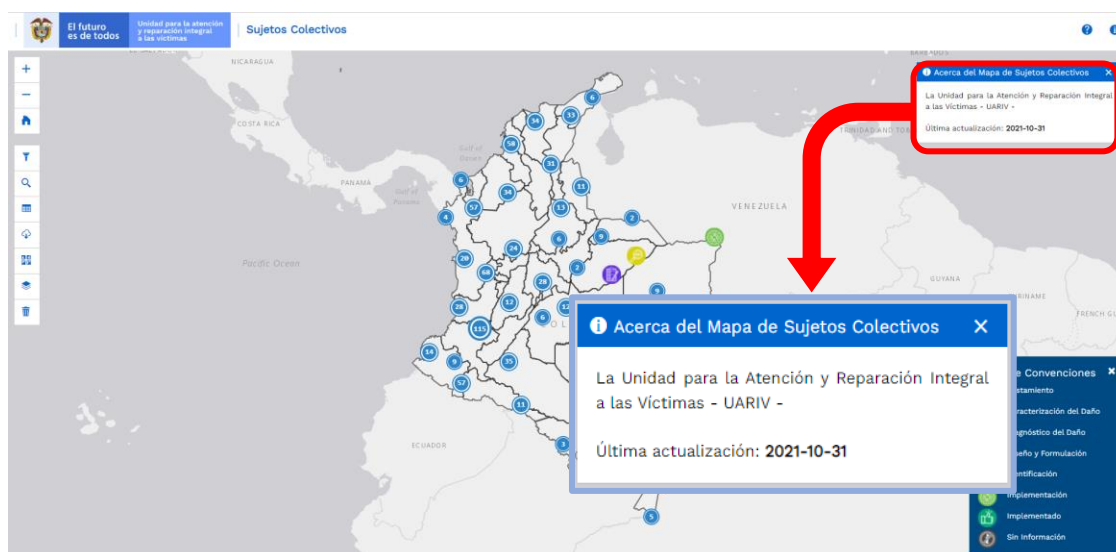
Al dar clic en la parte superior derecha se encuentra el botón ayuda , donde se despliega un ventana emergente con información acerca del Visor Geográfico de Sujetos Colectivos.




 Unidad para las Víctimas	MANUAL DE USUARIO VISOR GEOGRÁFICO DE SUJETOS COLECTIVOS		Código:520,06,06-21
	GESTIÓN DE LA INFORMACIÓN		Versión:1
	DIFUSIÓN Y APRENDIZAJE		Fecha:01-08-2022
			Página 23 de 24

10. ACERCA DEL MAPA DE SUJETOS COLECTIVOS

Por medio de este botón , el usuario ingresa a la última actualización de la información del Visor Geográfico de Sujetos Colectivos; al dar clic en él, se despliega una ventana emergente indicando la última fecha de actualización de la información.



 Unidad para las Víctimas	MANUAL DE USUARIO VISOR GEOGRÁFICO DE SUJETOS COLECTIVOS		Código:520,06,06-21
	GESTIÓN DE LA INFORMACIÓN		Versión:1
	DIFUSIÓN Y APRENDIZAJE		Fecha:01-08-2022
			Página 24 de 24

DOCUMENTOS DE REFERENCIA

- ArcGIS Pro-ayuda (<https://pro.arcgis.com/es/pro-app/help/mapping/layer-properties/data-classification-methods.htm>)
- Manual Criterios de Valoración V3 (<https://www.unidadvictimas.gov.co/es/manual-criterios-de-valoracion-v3/37950>)
- Instituto Geográfico Agustín Codazzi (<https://www.igac.gov.co/es/contenido/areas-estrategicas/formatos-y-escalas-de-mapas>)
- Unidad para la Atención y Reparación Integral a las Víctimas – UARIV (<https://www.unidadvictimas.gov.co/>)
- Manual Metodológico para la Formulación de PIRC Bajo la Estructura de Marco Lógico V2(<https://www.unidadvictimas.gov.co/es/manual-metodologico-para-la-formulacion-de-pirc-bajo-la-estructura-de-marco-logico-v1/44399>)
- Procedimiento Sistema De Información Geográfica SIG (<https://www.unidadvictimas.gov.co/sites/default/files/documentosbiblioteca/procedimientosistemasdeinformaciongeograficav1.pdf>)
- Glosario de términos (<https://www.unidadvictimas.gov.co/sites/default/files/documentosbiblioteca/05glosariofeb2021.pdf>)

ANEXOS

No Aplica.

CONTROL DE CAMBIOS

Versión	Fecha	Descripción de la modificación
1		Creación de Manual de Usuario