



|   |   |                              |
|---|---|------------------------------|
|  <b>Unidad para las Víctimas</b> | <b>MANUAL DE USUARIO MAPA DE OFERTA</b> | Código:520,06,06-12          |
|   | <b>GESTIÓN DE LA INFORMACIÓN</b>        | Versión:1                    |
|   | <b>DIFUSIÓN Y APRENDIZAJE</b>           | Fecha: 01-08-2023            |
|   |   | Página <b>1</b> de <b>14</b> |

## **TABLA DE CONTENIDO**

|   |    |
|---|----|
| <b>INTRODUCCIÓN</b> .....   | 2  |
| <b>OBJETIVO</b> .....   | 3  |
| <b>DEFINICIONES</b> .....   | 4  |
| <b>DESARROLLO</b> .....   | 6  |
| 1. ACCEDER A LA INFORMACIÓN EN EL MAPA .....  | 6  |
| 1.1 ACCEDER A LA INFORMACIÓN DE OFERTAS.....  | 7  |
| 1.2 BOTONES PARA EL ACCESO A LA DOCUMENTACIÓN E INFORMACIÓN DEL MAPA DE OFERTAS: .....  | 8  |
| 1.3 BOTONES QUE PERMITEN AUMENTAR Y ALEJAR LA INFORMACIÓN CONTENIDA EN EL MAPA, DE IGUAL MANERA EL BOTÓN QUE RESTAURA LA VISTA INICIAL (HOME): .....    | 9  |
| 2. REALIZAR FILTROS .....   | 10 |
| 2.1. FILTROS A LA INFORMACIÓN DEL MAPA .....  | 10 |
| 2.2 MENÚ DE LA VENTANA EMERGENTE PARA APLICAR UNO O VARIOS FILTROS A LOS DATOS A MOSTRAR EN EL MAPA, DEPENDIENDO DE LOS ATRIBUTOS DE LAS OFERTAS: ..... | 11 |
| 3. VISUALIZAR LA TABLA DE ATRIBUTOS Y CAMBIAR EL BASEMAP: .....   | 11 |
| 4. ADICIONAR CAPAS AL MAPA (VEREDAS, COMUNIDADES AFROCOLOMBIANAS, COMUNIDADES INDÍGENAS Y MUNICIPIOS PDET) .....  | 12 |
| 5. CONVENCIONES DEL MAPA.....   | 13 |
| <b>DOCUMENTOS DE REFERENCIA</b> .....   | 13 |
| <b>ANEXOS</b> .....   | 14 |
| <b>CONTROL DE CAMBIOS</b> .....   | 14 |


|   |   |                              |
|---|---|------------------------------|
|  <b>Unidad para las Víctimas</b> | <b>MANUAL DE USUARIO MAPA DE OFERTA</b> | Código:520,06,06-12          |
|   | <b>GESTIÓN DE LA INFORMACIÓN</b>        | Versión:1                    |
|   | <b>DIFUSIÓN Y APRENDIZAJE</b>           | Fecha: 01-08-2023            |
|   |   | Página <b>2</b> de <b>14</b> |

## INTRODUCCIÓN

El Mapa de Oferta, es una herramienta que ofrece la Unidad para las víctimas para dar a conocer los planes, programas, proyectos y acciones específicas disponibles y ofertadas por las entidades de orden nacional y territorial que hacen parte del Sistema SNARIV, y demás organizaciones públicas o privadas que se suman a la reparación integral a las víctimas. Fue desarrollado de manera colaborativa a partir del conocimiento y experticia que han acumulado la Subdirección Red Nacional de Información - SRNI y la Dirección de Gestión Interinstitucional – DGI en la atención y asistencia a la población víctima.


La información que alimenta la herramienta se encuentra almacenada en el Sistema de Información de Gestión de la Oferta – SIGO, el cual provee elementos necesarios para la administración de las solicitudes de acceso a oferta de las víctimas.

Valga mencionar, que este manual de usuario está asociado al procedimiento de Difusión y Aprendizaje, el cual establece los mecanismos que permiten la coordinación al interior de la Subdirección Red Nacional de Información - SRNI para realizar los procesos de difusión y aprendizaje (socialización y capacitación) en el marco del plan operativo de Sistemas de Información, dirigido a las diferentes audiencias con las que se establece interlocución a nivel nacional y territorial.

|   |   |                              |
|---|---|------------------------------|
|  <b>Unidad para las Víctimas</b> | <b>MANUAL DE USUARIO MAPA DE OFERTA</b> | Código:520,06,06-12          |
|   | <b>GESTIÓN DE LA INFORMACIÓN</b>        | Versión:1                    |
|   | <b>DIFUSIÓN Y APRENDIZAJE</b>           | Fecha: 01-08-2023            |
|   |   | Página <b>3</b> de <b>14</b> |

## OBJETIVO

Visualizar geográficamente los planes, programas, proyectos y acciones específicas disponibles y ofertadas por cada una de las entidades nacionales y territoriales que comprenden el SNARIV y las demás organizaciones públicas o privadas que se suman a la reparación integral a las víctimas de una manera amigable, comprensible, ágil, objetiva y detallada.

|   |   |                              |
|---|---|------------------------------|
|  <b>Unidad para las Víctimas</b> | <b>MANUAL DE USUARIO MAPA DE OFERTA</b> | Código:520,06,06-12          |
|   | <b>GESTIÓN DE LA INFORMACIÓN</b>        | Versión:1                    |
|   | <b>DIFUSIÓN Y APRENDIZAJE</b>           | Fecha: 01-08-2023            |
|   |   | Página <b>4</b> de <b>14</b> |

## DEFINICIONES

**DATO GEOGRÁFICO:** Representación simbólica de variables cualitativas y/o cuantitativas del territorio. Debe estar asociado a un sistema de referencia.

**ENTIDADES FUENTES DE INFORMACIÓN GEOESPACIAL:** Son las entidades con las que se intercambia información y las cuales hacen parte de la Red Nacional de Información RNI.

**FUENTES DE INFORMACIÓN:** Son los recursos que poseen datos dispuestos en un medio, y pensados con el propósito de comunicar esos mismos datos, como los archivos, bases de datos y registros administrativos dispuestos para la Red Nacional de Información.

**HERRAMIENTA GEOESPACIAL:** Herramientas de edición y de análisis estadístico para el tratamiento de datos geográficos.


**MAPA:** Es una representación gráfica y métrica de una porción de territorio generalmente sobre una superficie bidimensional.

**MAPA TEMÁTICO:** Información geoespacial de diferentes fuentes referida a los hechos victimizantes ocurridos, sus causas, el contexto en el que se genera, las zonas afectadas por este fenómeno, las vulnerabilidades de la población víctima e información geográfica necesaria.

**MODELOS GEOESTADÍSTICOS:** Consiste en una herramienta para definir la relación espacial entre los datos disponibles que permite realizar análisis y predicciones de los fenómenos espaciales y temporales. Ofrece, en consecuencia, una serie de herramientas deterministas y estadísticas para entender la variabilidad espacial del modelo, y aplica técnicas con el fin de analizar y predecir valores de una propiedad distribuida en espacio o tiempo; considerando que existe una dependencia espacial, el análisis geoestadístico está compuesto por tres etapas:

- Análisis exploratorio de los datos
- Análisis estructural
- Predicción

**SNARIV:** Sistema Nacional de Atención y Reparación Integral a las Víctimas. Está constituido por el conjunto de entidades públicas del nivel gubernamental y estatal en los órdenes nacional y territorial, y demás organizaciones públicas o privadas, encargadas de formular o ejecutar los planes, programas, proyectos y acciones específicas, que tiendan a la atención y reparación integral de las víctimas.

|   |   |                              |
|---|---|------------------------------|
|  <b>Unidad para las Víctimas</b> | <b>MANUAL DE USUARIO MAPA DE OFERTA</b> | Código:520,06,06-12          |
|   | <b>GESTIÓN DE LA INFORMACIÓN</b>        | Versión:1                    |
|   | <b>DIFUSIÓN Y APRENDIZAJE</b>           | Fecha: 01-08-2023            |
|   |   | Página <b>5</b> de <b>14</b> |

**SRNI:** Subdirección Red Nacional de Información. Es una de las dos subdirecciones con las que cuenta la Dirección de Registro y Gestión de la Información de la Unidad para las Víctimas, encargada entre otras funciones, de la administración y operación de la Red Nacional de Información, incluyendo la interoperabilidad de los distintos sistemas de información para la atención y reparación a víctimas, en coordinación con las entidades competentes.

**SISTEMA DE INFORMACIÓN GEOGRÁFICA (GIS):** Es la integración de software, hardware, datos geográficos y usuarios para el análisis, almacenamiento y despliegue de información geográfica que facilite la resolución de problemas de planificación y gestión.

**SISTEMA DE REFERENCIA:** Conjunto de parámetros que definen un arreglo de coordenadas organizados por ejes.

**SOFTWARE GIS:** Son herramientas diseñadas para administrar, analizar, estructurar y generar datos y productos geográficos.

**DESARROLLO**

**1. ACCEDER A LA INFORMACIÓN EN EL MAPA**

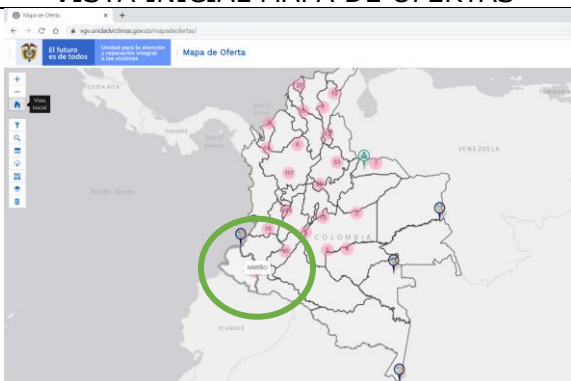
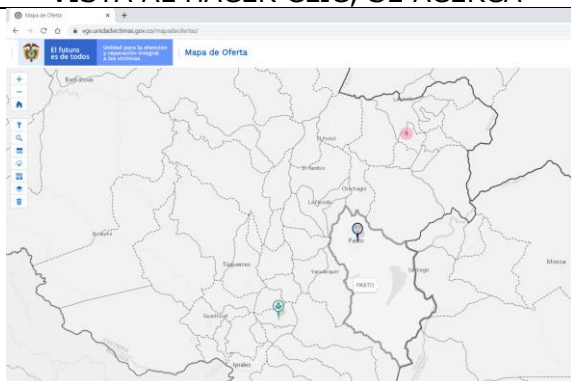
El mapa de oferta se puede ubicar en el GEOPORTAL de la SRNI de la Unidad para la Atención y Reparación Integral a las Víctimas - UARIV, se accede por el siguiente enlace:


<https://www.unidadvictimas.gov.co/es/geoportal/38885>

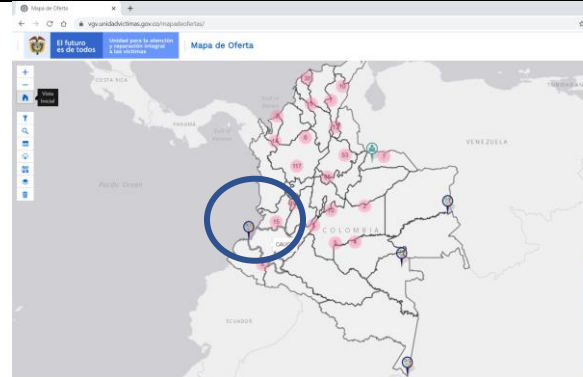
Para ver la información en el mapa es pertinente tener en cuenta que las ofertas se totalizan por municipio y por departamento de acuerdo con la escala, estos totales corresponden a los círculos de color rosado y, los números en los círculos representan el total de ofertas por municipio o departamento.

**Nota:** Si el círculo no es rosado contendrá una convención, implica que el conteo de ofertas en ese municipio es igual a uno.

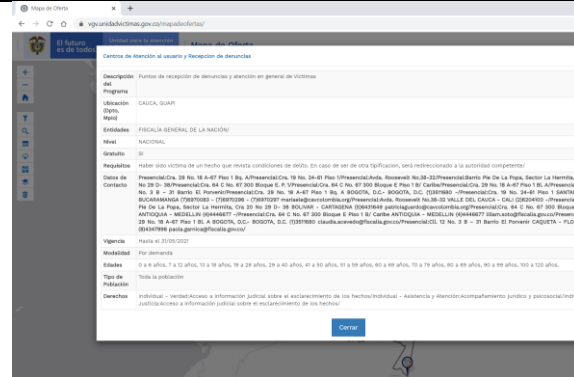
Al hacer clic en los círculos rosados, la herramienta ampliará el área donde está totalizado el número de ofertas del círculo seleccionado, a menos que este total corresponda a una única oferta que existe en un municipio.

|   |   |
|---|---|
| <b>VISTA INICIAL MAPA DE OFERTAS</b>  | <b>VISTA AL HACER CLIC, SE ACERCA</b>   |
|  |                               |
| Totalizado por Departamento (Nariño)<br>6 ofertas en el departamento.               | Totaliza por municipio de acuerdo con la<br>cantidad de ofertas en el departamento<br>de Nariño y sus municipios. |
| <b>VISTA INICIAL MAPA DE OFERTAS</b>  | <b>VISTA AL HACER CLIC EN LA OFERTA</b>   |

|   |   |  |                              |
|---|---|--|------------------------------|
|  <b>Unidad para las Víctimas</b> | <b>MANUAL DE USUARIO MAPA DE OFERTA</b> |  | Código:520,06,06-12          |
|   | <b>GESTIÓN DE LA INFORMACIÓN</b>        |  | Versión:1                    |
|   | <b>DIFUSIÓN Y APRENDIZAJE</b>           |  | Fecha: 01-08-2023            |
|   |   |  | Página <b>7</b> de <b>14</b> |



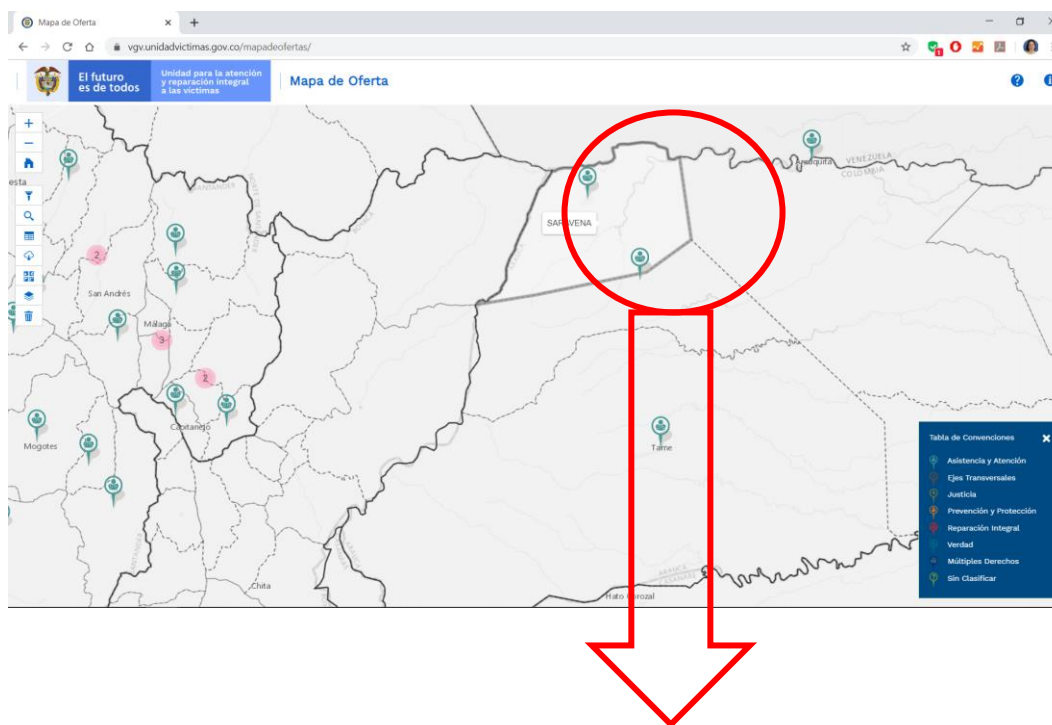
Totalizado por Departamento (Cauca).




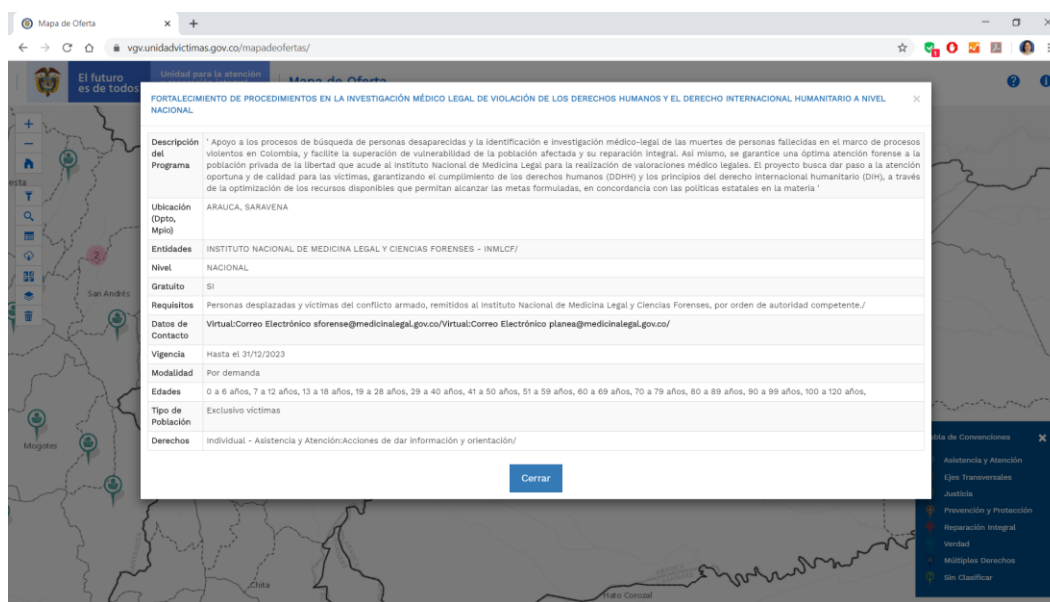
El total corresponde una única oferta en el departamento, por lo tanto, muestra las convenciones de los derechos a los que apunta.

## 1.1 ACCEDER A LA INFORMACIÓN DE OFERTAS

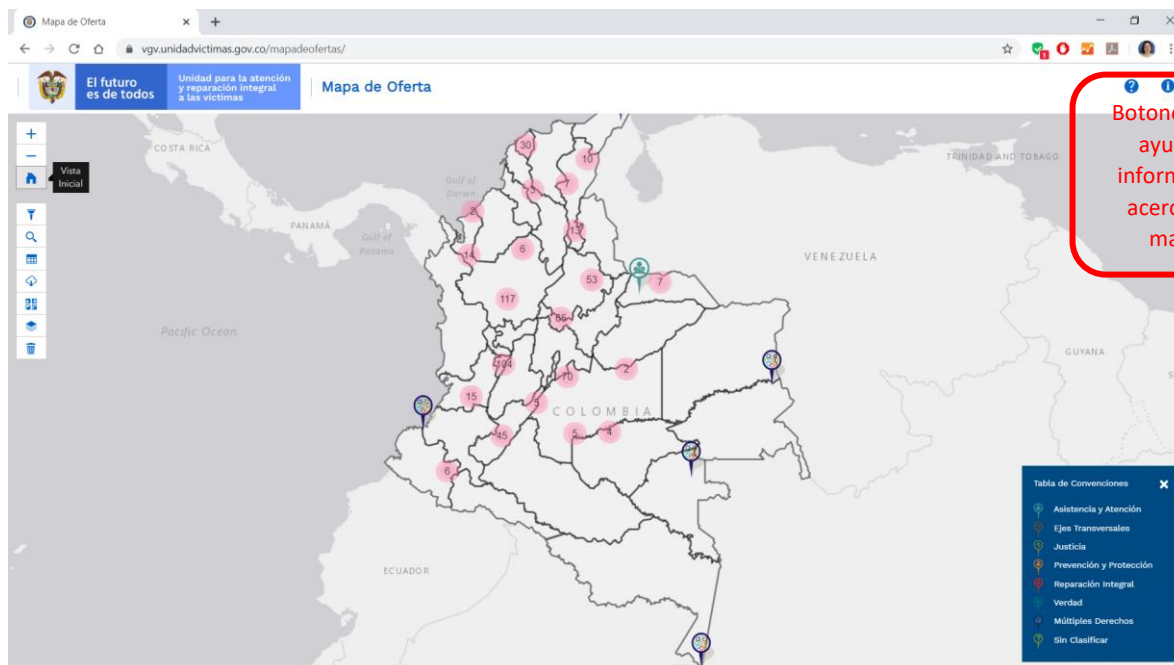
Al hacer clic en alguna convención (no círculo rosado), las cuales representan un o varios derechos a los que apunta la oferta en un municipio o departamento, se accederá a la información de la oferta seleccionada:




|   |   |  |                              |
|---|---|--|------------------------------|
|  <b>Unidad para las Víctimas</b> | <b>MANUAL DE USUARIO MAPA DE OFERTA</b> |  | Código:520,06,06-12          |
|   | <b>GESTIÓN DE LA INFORMACIÓN</b>        |  | Versión:1                    |
|   | <b>DIFUSIÓN Y APRENDIZAJE</b>           |  | Fecha: 01-08-2023            |
|   |   |  | Página <b>8</b> de <b>14</b> |



## 1.2 BOTONES PARA EL ACCESO A LA DOCUMENTACIÓN E INFORMACIÓN DEL MAPA DE OFERTAS:






|   |   |  |                              |
|---|---|--|------------------------------|
|  <b>Unidad para las Víctimas</b> | <b>MANUAL DE USUARIO MAPA DE OFERTA</b> |  | Código:520,06,06-12          |
|   | <b>GESTIÓN DE LA INFORMACIÓN</b>        |  | Versión:1                    |
|   | <b>DIFUSIÓN Y APRENDIZAJE</b>           |  | Fecha: 01-08-2023            |
|   |   |  | Página <b>9</b> de <b>14</b> |

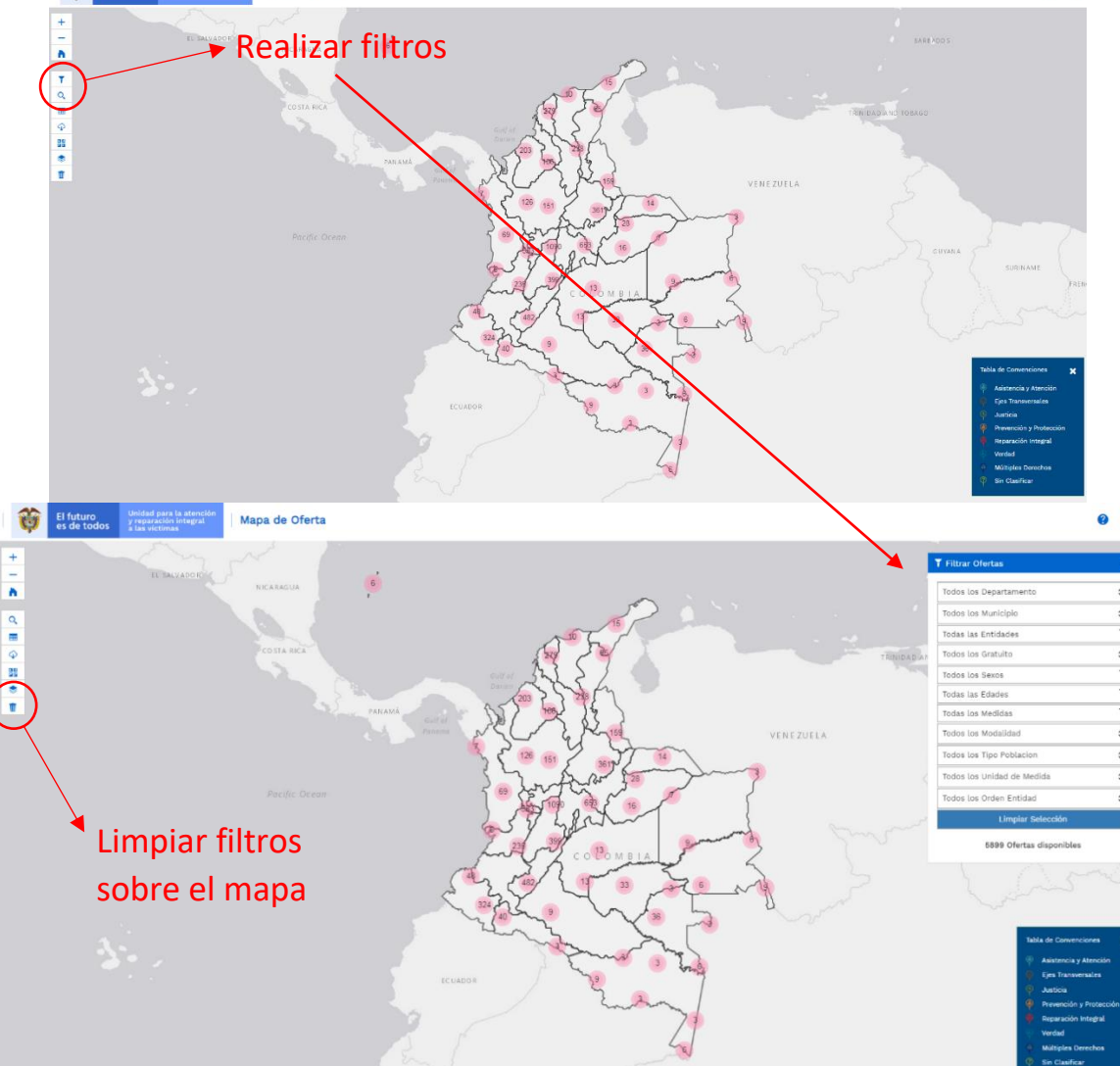
### 1.3 BOTONES QUE PERMITEN AUMENTAR Y ALEJAR LA INFORMACIÓN CONTENIDA EN EL MAPA, DE IGUAL MANERA EL BOTÓN QUE RESTAURA LA VISTA INICIAL (HOME):



|   |                                  |  |                               |
|---|----------------------------------|--|-------------------------------|
|  <b>Unidad para las Víctimas</b> | MANUAL DE USUARIO MAPA DE OFERTA |  | Código:520,06,06-12           |
|   | GESTIÓN DE LA INFORMACIÓN        |  | Versión:1                     |
|   | DIFUSIÓN Y APRENDIZAJE           |  | Fecha: 01-08-2023             |
|   |                                  |  | Página <b>10</b> de <b>14</b> |

## 2. REALIZAR FILTROS

### 2.1. FILTROS A LA INFORMACIÓN DEL MAPA



**Realizar filtros**

**Limpiar filtros sobre el mapa**

**Filtros de Ofertas**


- Todos los Departamentos
- Todos los Municipios
- Todas las Entidades
- Todos los Gratuitos
- Todos los Sexos
- Todas las Edades
- Todas las Medidas
- Todos los Modalidades
- Todos los Tipo Población
- Todos los Unidad de Medida
- Todos los Orden Entidad

Limpiar Selección


5999 Ofertas disponibles

**Tabla de Conexiones**

- Asistencia y Atención
- Caja Transversales
- Justicia
- Prevención y Protección
- Reparación Integral
- Verdad
- Múltiples Derechos
- Sin Clasificar

|   |                                  |                               |
|---|----------------------------------|-------------------------------|
|  <b>Unidad para las Víctimas</b> | MANUAL DE USUARIO MAPA DE OFERTA | Código:520,06,06-12           |
|   | GESTIÓN DE LA INFORMACIÓN        | Versión:1                     |
|   | DIFUSIÓN Y APRENDIZAJE           | Fecha: 01-08-2023             |
|   |                                  | Página <b>11</b> de <b>14</b> |

2.2 MENÚ DE LA VENTANA EMERGENTE PARA APLICAR UNO O VARIOS FILTROS A LOS DATOS A MOSTRAR EN EL MAPA, DEPENDIENDO DE LOS ATRIBUTOS DE LAS OFERTAS:


**Filtrar Ofertas**


Todos los Departamento

Todos los Municipio

Todas las Entidades

Todos los Gratuito

Todos los Sexos

Todas las Edades

Todas los Medidas

Todos los Modalidad

Todos los Tipo Poblacion


Todos los Unidad de Medida

Todos los Orden Entidad

Limpiar Selección

589 Ofertas disponibles


### 3. VISUALIZAR LA TABLA DE ATRIBUTOS Y CAMBIAR EL BASEMAP:

|   |   |  |                               |
|---|---|--|-------------------------------|
|  <b>Unidad para las Víctimas</b> | <b>MANUAL DE USUARIO MAPA DE OFERTA</b> |  | Código:520,06,06-12           |
|   | <b>GESTIÓN DE LA INFORMACIÓN</b>        |  | Versión:1                     |
|   | <b>DIFUSIÓN Y APRENDIZAJE</b>           |  | Fecha: 01-08-2023             |
|   |   |  | Página <b>12</b> de <b>14</b> |



#### 4. ADICIONAR CAPAS AL MAPA (VEREDAS, COMUNIDADES AFROCOLOMBIANAS, COMUNIDADES INDÍGENAS Y MUNICIPIOS PDET)

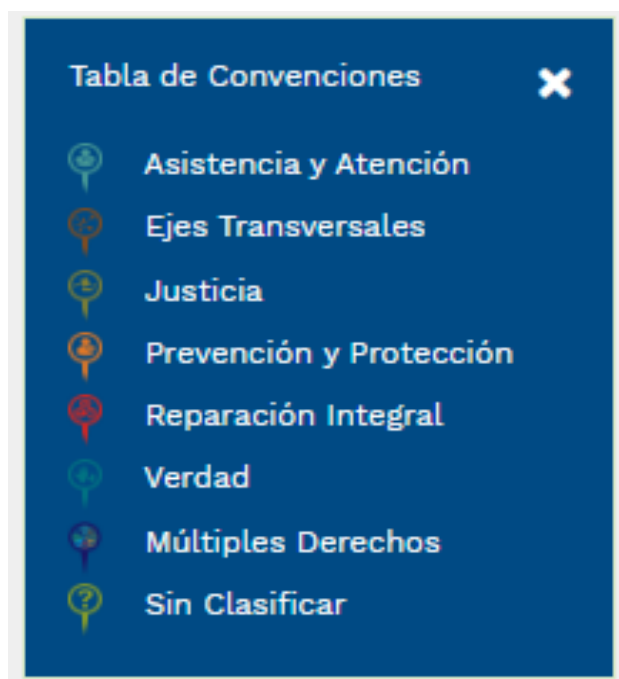


|   |   |  |                               |
|---|---|--|-------------------------------|
|  <b>Unidad para las Víctimas</b> | <b>MANUAL DE USUARIO MAPA DE OFERTA</b> |  | Código:520,06,06-12           |
|   | <b>GESTIÓN DE LA INFORMACIÓN</b>        |  | Versión:1                     |
|   | <b>DIFUSIÓN Y APRENDIZAJE</b>           |  | Fecha: 01-08-2023             |
|   |   |  | Página <b>13</b> de <b>14</b> |


## 5. CONVENCIONES DEL MAPA



Vista de convenciones de los derechos a los que le apuntan las ofertas en el mapa:



## DOCUMENTOS DE REFERENCIA

|   |   |  |
|---|---|--|
|  <b>Unidad para las Víctimas</b> | <b>MANUAL DE USUARIO MAPA DE OFERTA</b> | Código:520,06,06-12                                |
|   | <b>GESTIÓN DE LA INFORMACIÓN</b>        | Versión:1  |
|   | <b>DIFUSIÓN Y APRENDIZAJE</b>           | Fecha: 01-08-2023<br>Página <b>14</b> de <b>14</b> |

- Manual de Identidad 2019  
(<https://www.unidadvictimas.gov.co/sites/default/files/documentosbiblioteca/manualdeimageninstitucionalv3.pdf>)
- Procedimiento Control de la Información Documentada V10  
(<https://www.unidadvictimas.gov.co/sites/default/files/documentosbiblioteca/procedimientocontroldeinformaciondocumentadav10.pdf>)
- Este desarrollo web se encuentra en el GEOPORTAL de la SRNI de la UARIV, se accede por el siguiente enlace:  
(<https://www.unidadvictimas.gov.co/es/geoportal/38885>)
- Glosario de términos unidad de víctimas  
(<https://www.unidadvictimas.gov.co/sites/default/files/documentosbiblioteca/glosario.pdf>)
- Procedimiento Sistemas de Información Geográfica V1  
(<https://www.unidadvictimas.gov.co/sites/default/files/documentosbiblioteca/procedimientosistemasdeinformaciongeograficav1.pdf>)

## ANEXOS

No Aplica

## CONTROL DE CAMBIOS

| Versión | Fecha | Descripción de la modificación |
|---------|-------|--------------------------------|
| 1       |       | Creación de Manual de Usuario  |